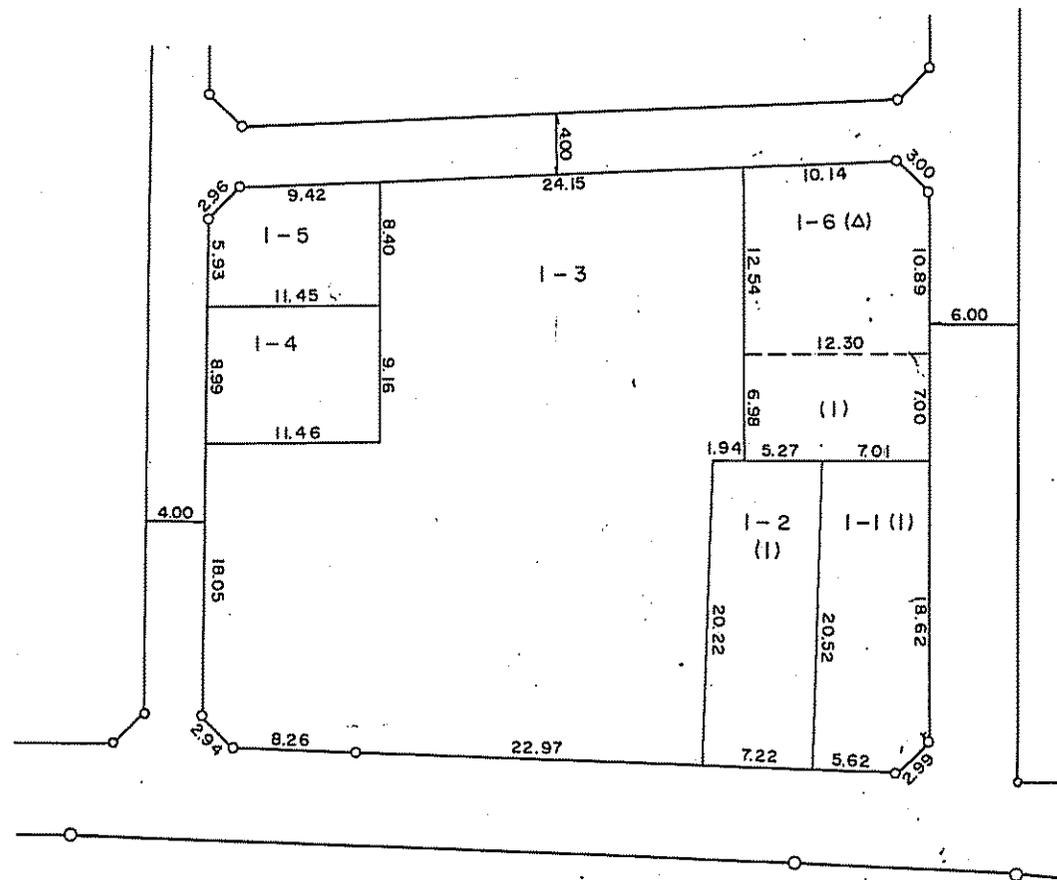
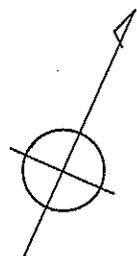


福生都市計画福生加美平土地区画整理事業 換地 図

S=1:500

町名	加美平三丁目
街区番号	91



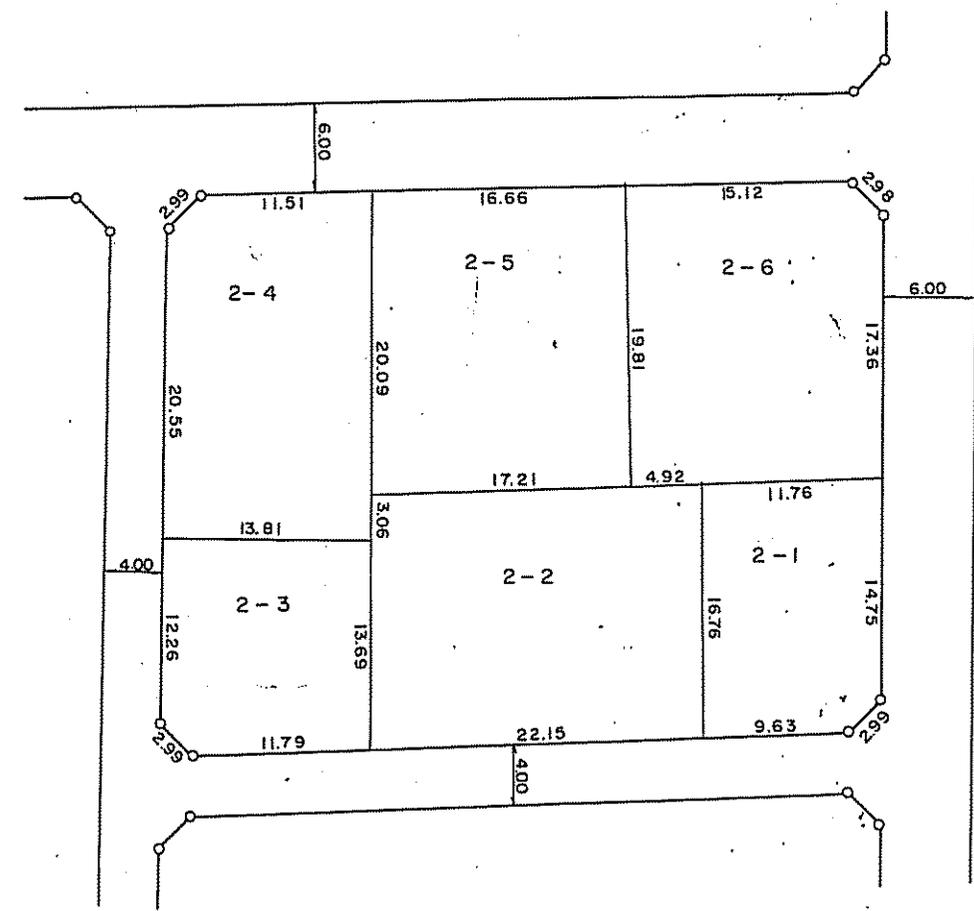
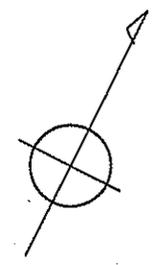
凡 例	
◁○▷	地区界
12-1	地 番
□	筆 境
---	借地境

宅地辺長の単位は米

福生都市計画福生加美平土地区画整理事業 換 地 図

S=1:500

町 名	加美平三丁目
街区番号	90



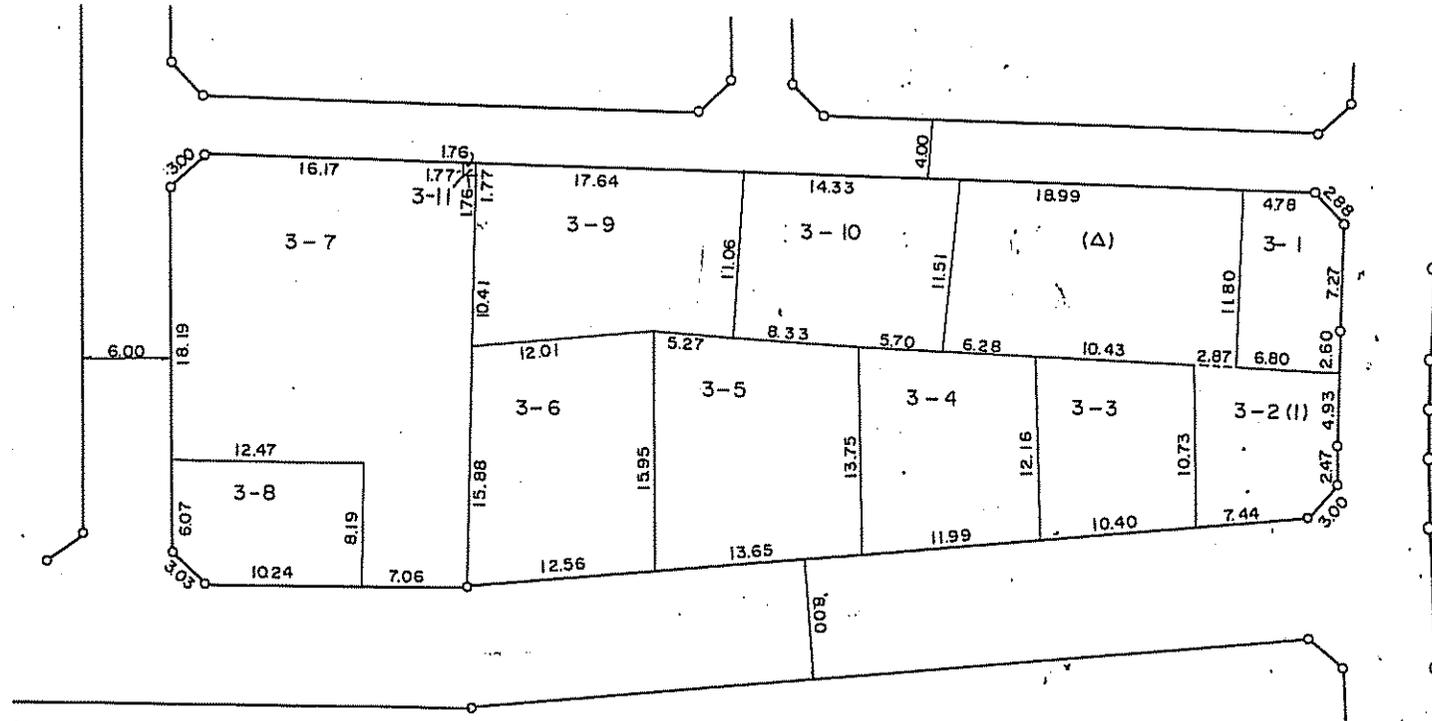
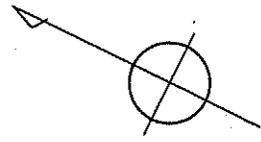
凡 例	
◁○▷	地 区 界
12-1	地 番
□	筆 境
---	借 地 境

宅地辺長の単位は米

福生都市計画福生加美平土地区画整理事業 換 地 図

S=1:500

町 名	加美平三丁目
街区番号	92



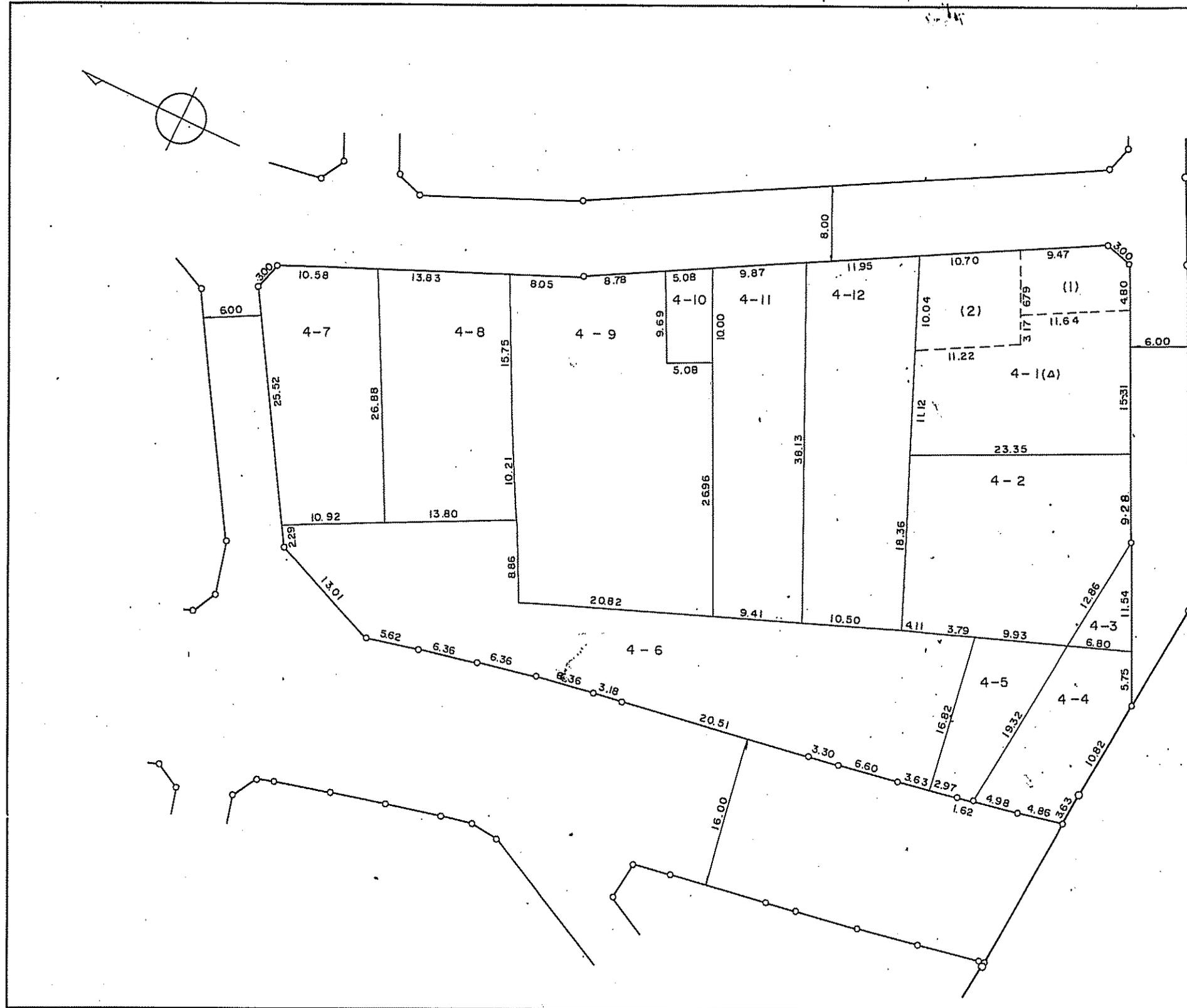
凡 例	
◁○▷	地 区 界
12-1	地 番
□	筆 境
---	借 地 境

宅地辺長の単位は米

福生都市計画福生加美平土地区画整理事業 換 地 図

S₁ = 1 : 500

町 名	加美平三丁目
街区番号	88



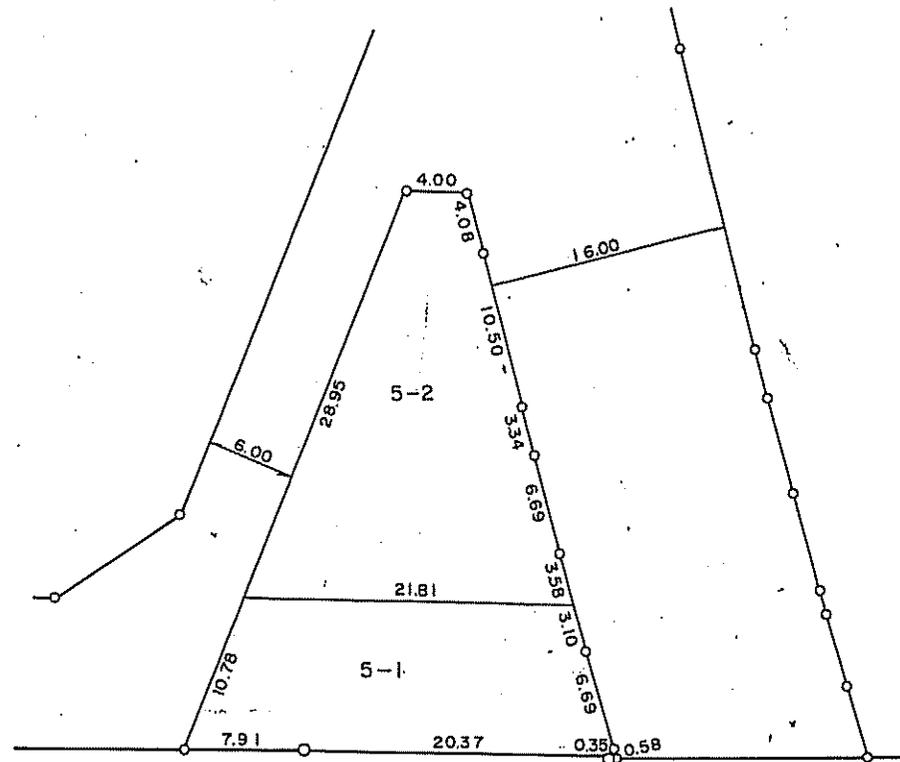
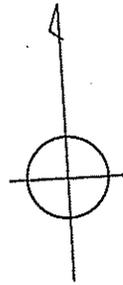
凡 例	
	地 区 界
12-1	地 番
	筆 境
	借 地 境

宅地辺長の単位は米

福生都市計画福生加美平土地区画整理事業 換地 図

S=1:500

町名	加美平三丁目
街区番号	104



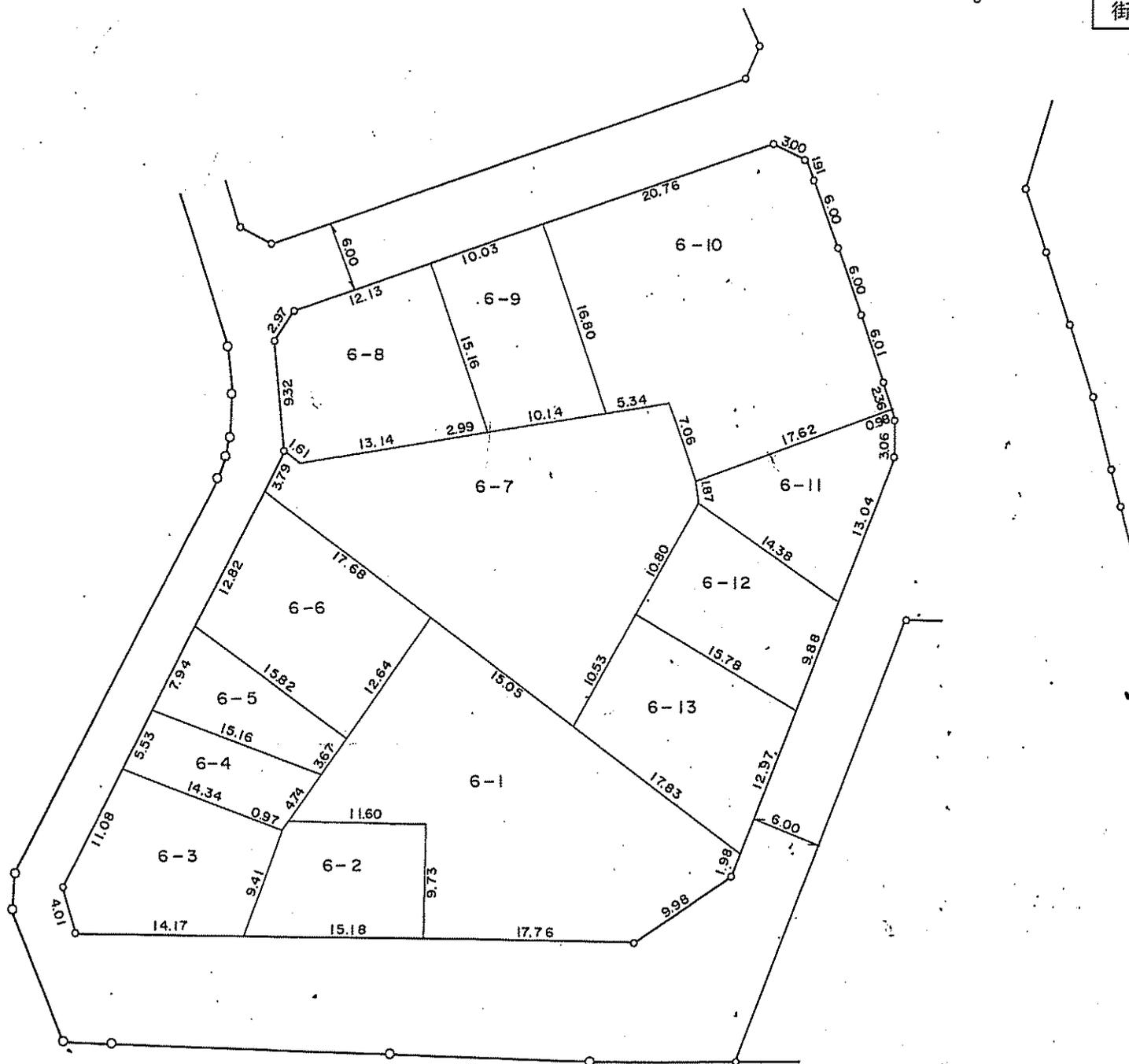
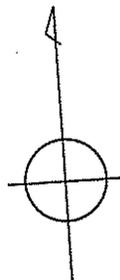
凡 例	
◊—◊—◊	地区界
12-1	地番
□	筆境
---	借地境

宅地辺長の単位は米

福生都市計画福生加美平土地区画整理事業 換地図

S=1:500

町名	加美平三丁目
街区番号	103



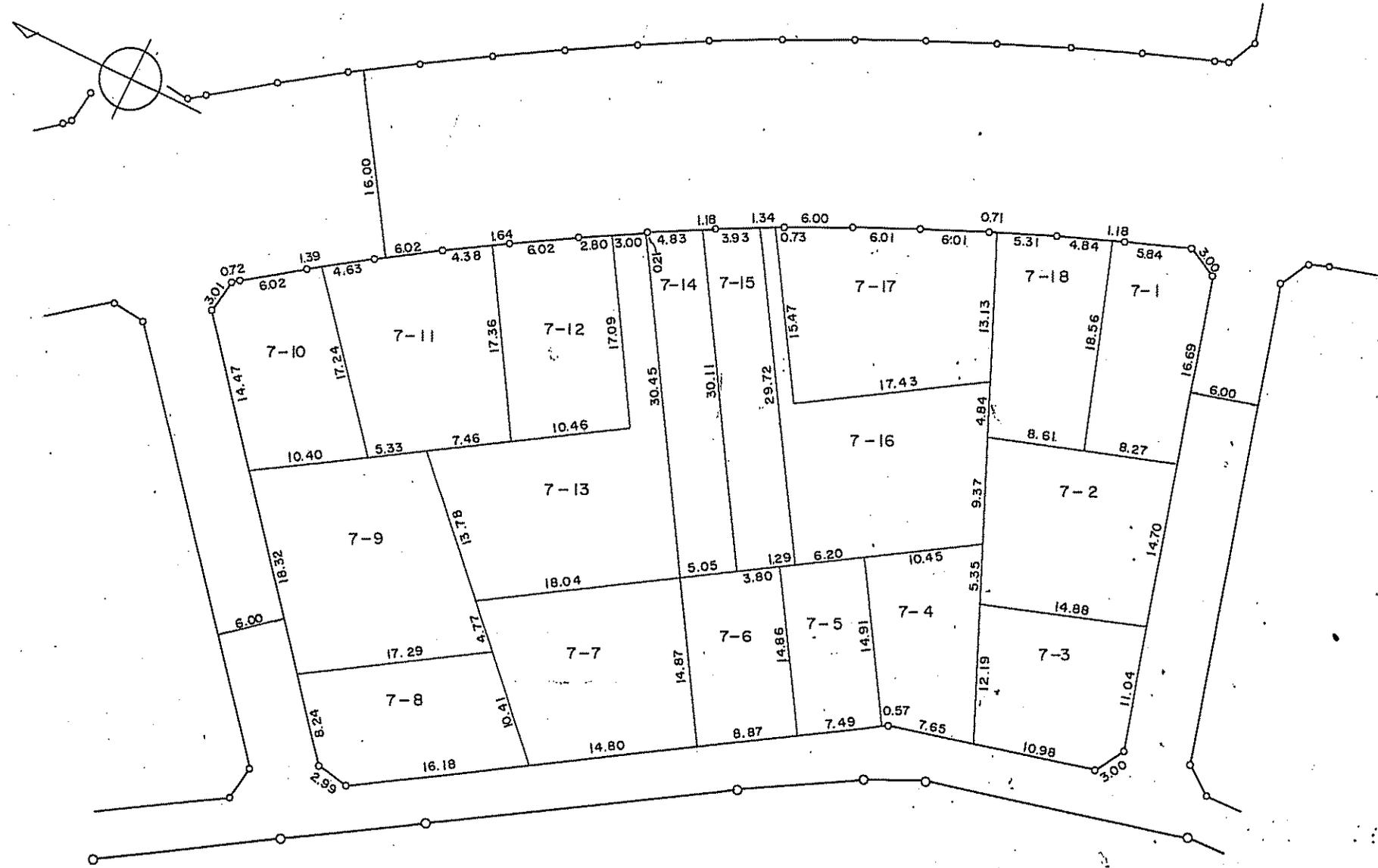
凡 例	
	地区界
	地番
	筆境
	借地境

宅地辺長の単位は米

福生都市計画福生加美平土地区画整理事業 換地 図

S=1:500

町 名	加美平三丁目
街区番号	102



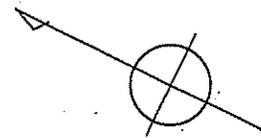
凡 例	
◡ ◡ ◡	地 区 界
12-1	地 番
□	筆 境
---	借 地 境

宅地辺長の単位は米

福生都市計画福生加美平土地区画整理事業 換地 図

S=1:500

町名	加美平三丁目
街区番号	87



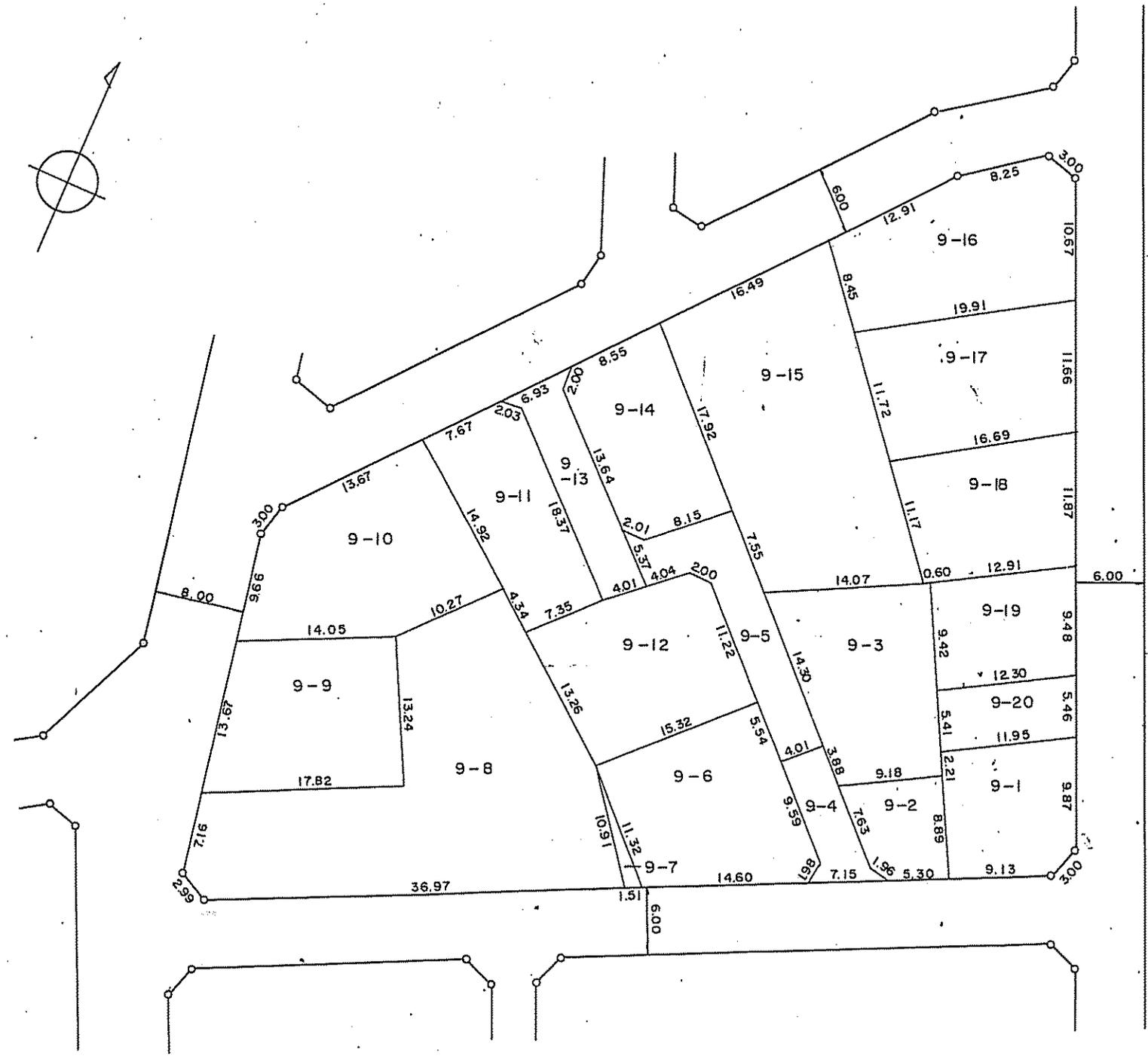
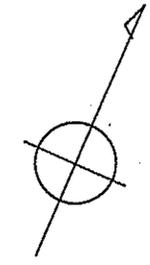
凡 例	
[Symbol: Dashed line with triangles]	地区界
[Symbol: Solid line]	地 番
[Symbol: Solid line]	筆 境
[Symbol: Dashed line]	借地境

宅地辺長の単位は米

福生都市計画福生加美平土地区画整理事業 換 地 図

S=1:500

町 名	加美平三丁目
街区番号	89



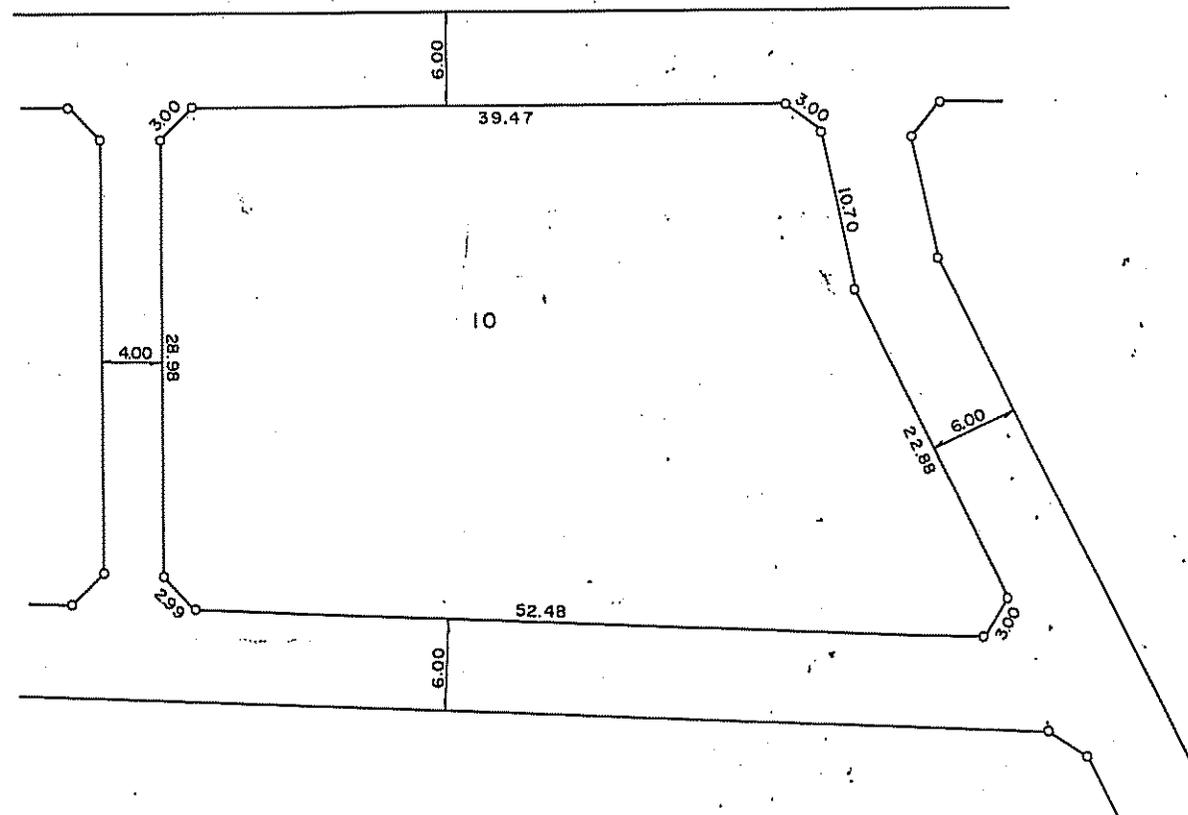

凡 例	
◁○▷	地 区 界
12-1	地 番
□	筆 境
---	借 地 境

宅地辺長の単位は米

福生都市計画福生加美平土地区画整理事業 換地 図

S=1:500

町名	加美平三丁目
街区番号	公2



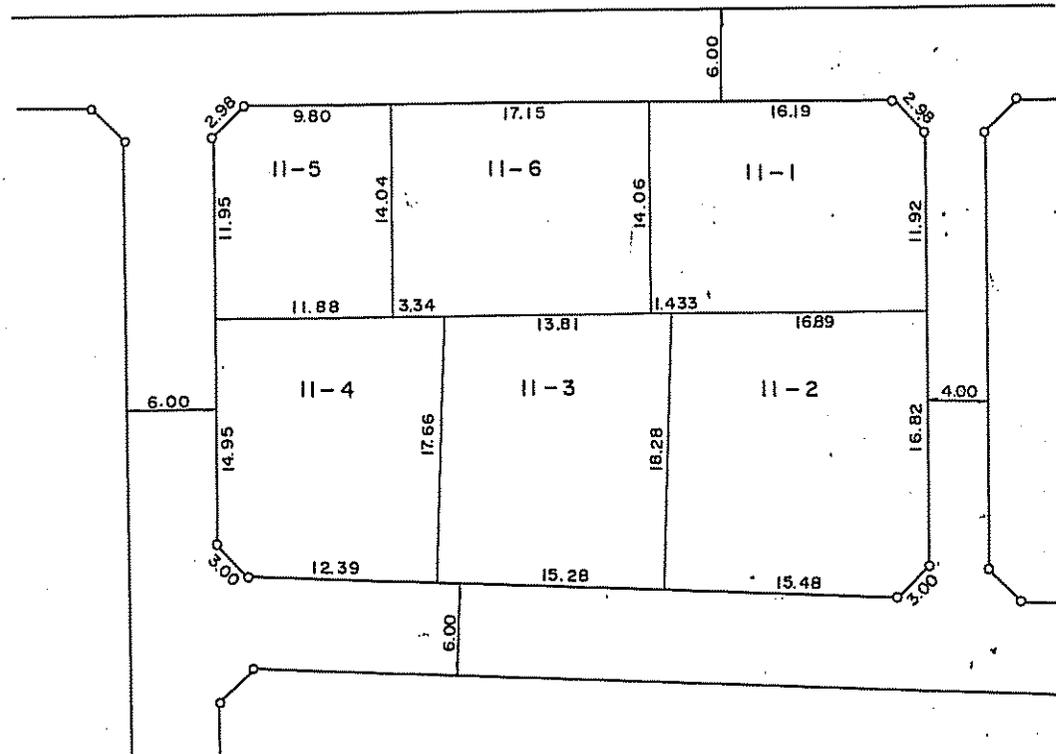

凡 例	
◊—◊—◊	地区界
12-1	地番
□	筆境
---	借地境

宅地辺長の単位は米

福生都市計画福生加美平土地区画整理事業 換 地 図

S=1:500

町 名	加美平三丁目
街区番号	84



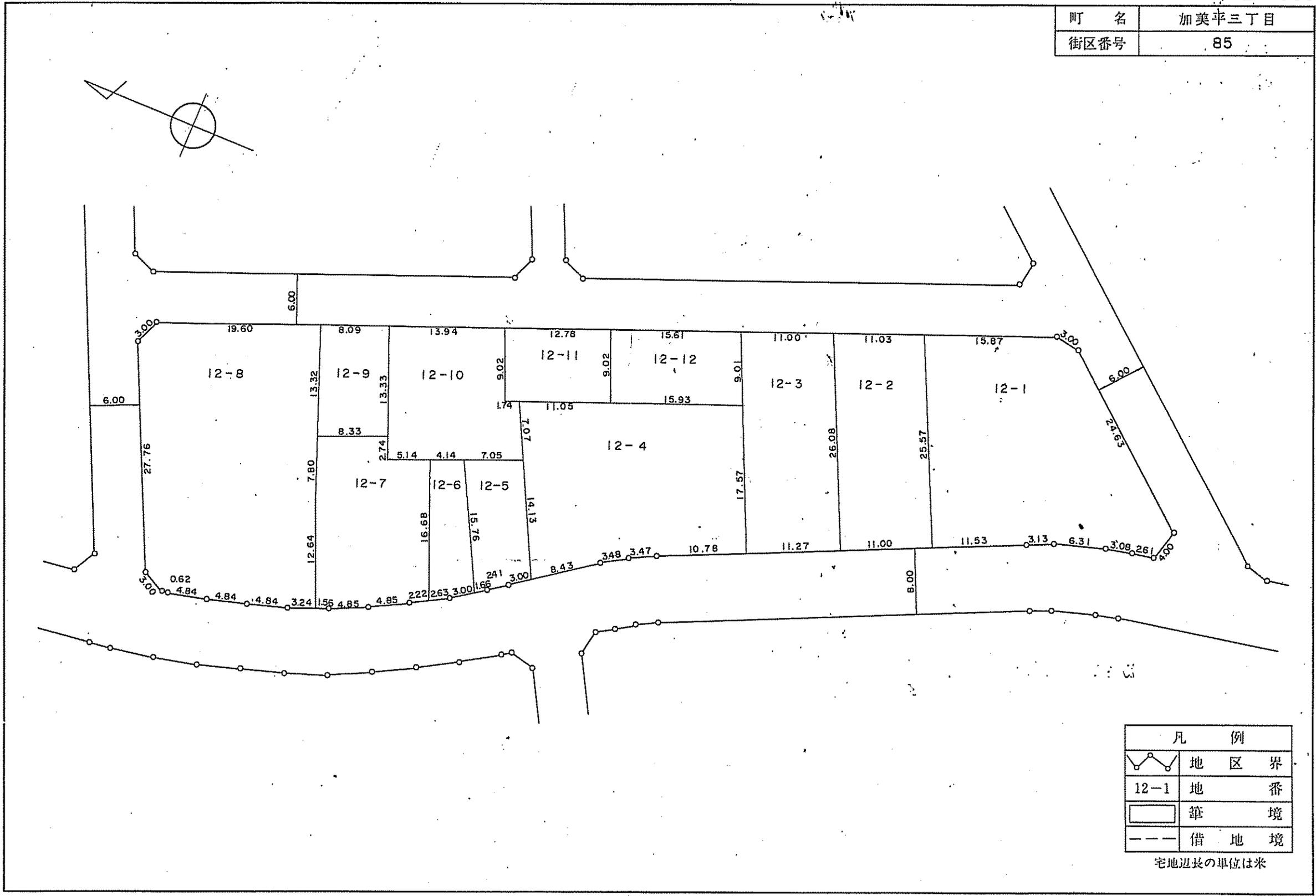

凡 例	
(Symbol: line with triangles)	地 区 界
(Symbol: dashed line)	12-1 地 番 境
(Symbol: solid line)	筆 境
(Symbol: dashed line)	借 地 境

宅地辺長の単位は米

福生都市計画福生加美平土地区画整理事業 換 地 図

S=1:500

町 名	加美平三丁目
街区番号	85



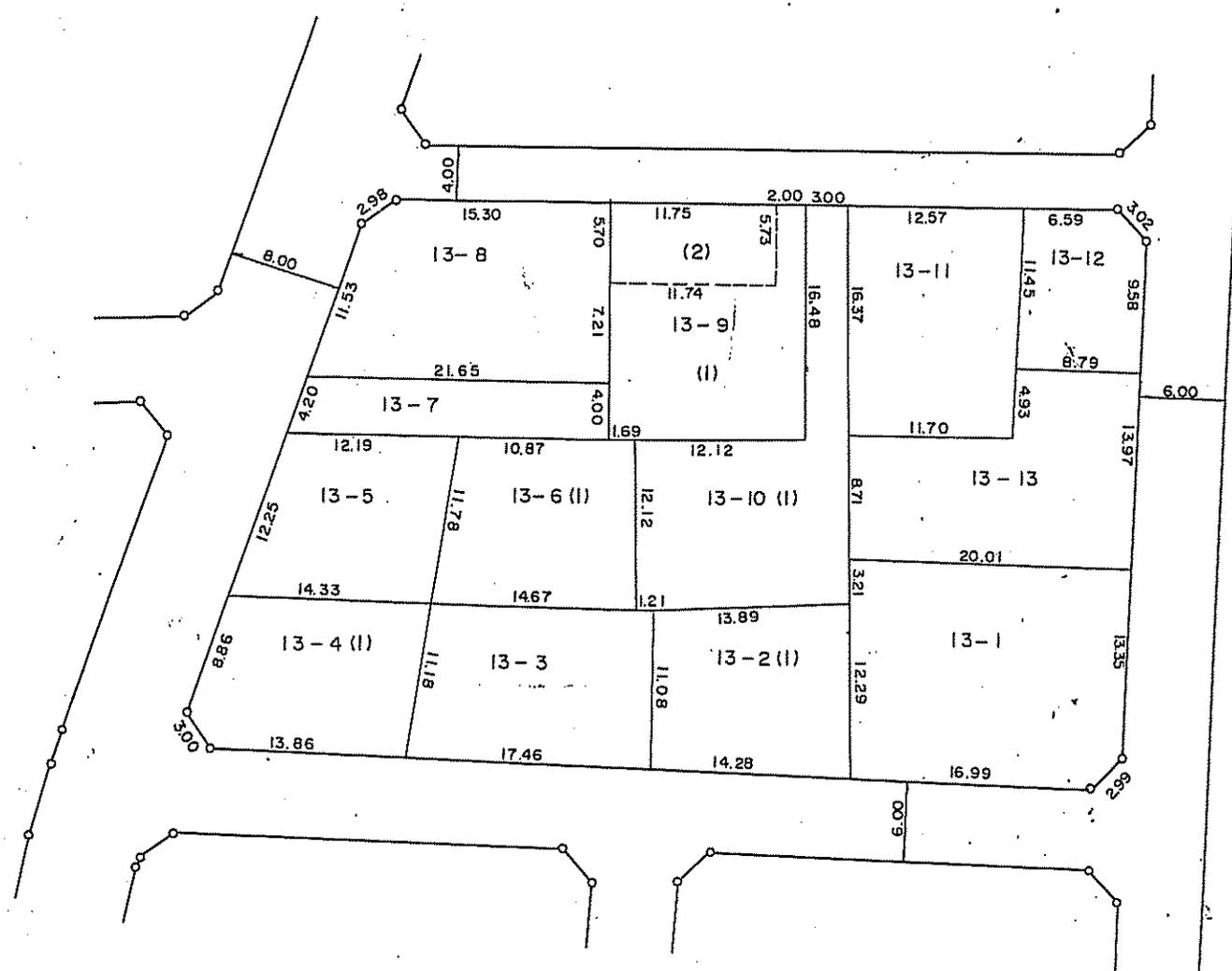
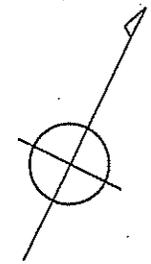
凡 例	
◡ ◡ ◡ ◡	地 区 界
12-1	地 番 境
▭	筆 境
---	借 地 境

宅地辺長の単位は米

福生都市計画福生加美平土地区画整理事業 換 地 図

S=1:500

町 名	加美平三丁目
街区番号	83



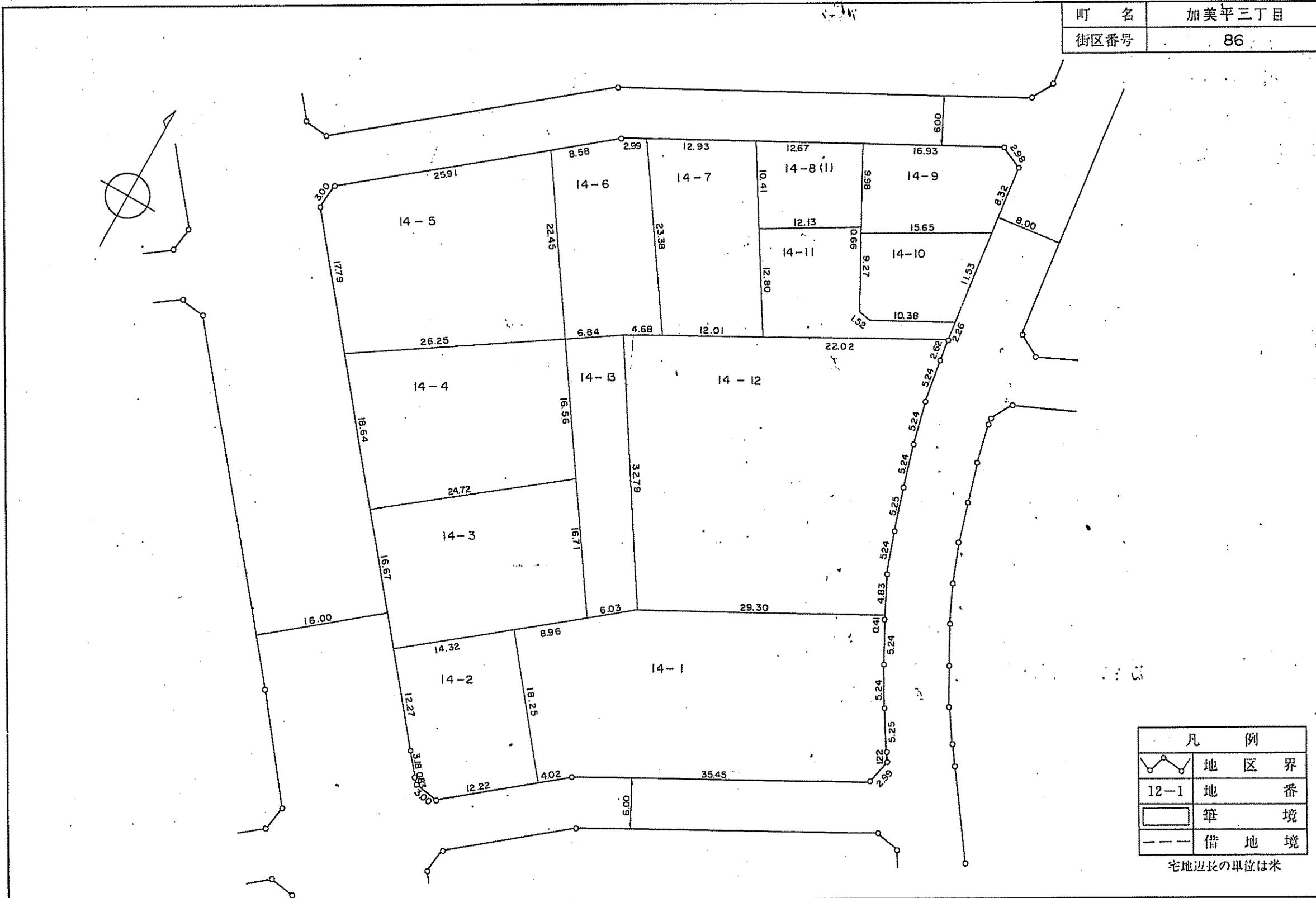
凡 例	
	地 区 界
12-1	地 番
	筆 境
	借 地 境

宅地辺長の単位は米

福生都市計画福生加美平土地区画整理事業 換 地 図

S=1:500

町 名	加美平三丁目
街区番号	86



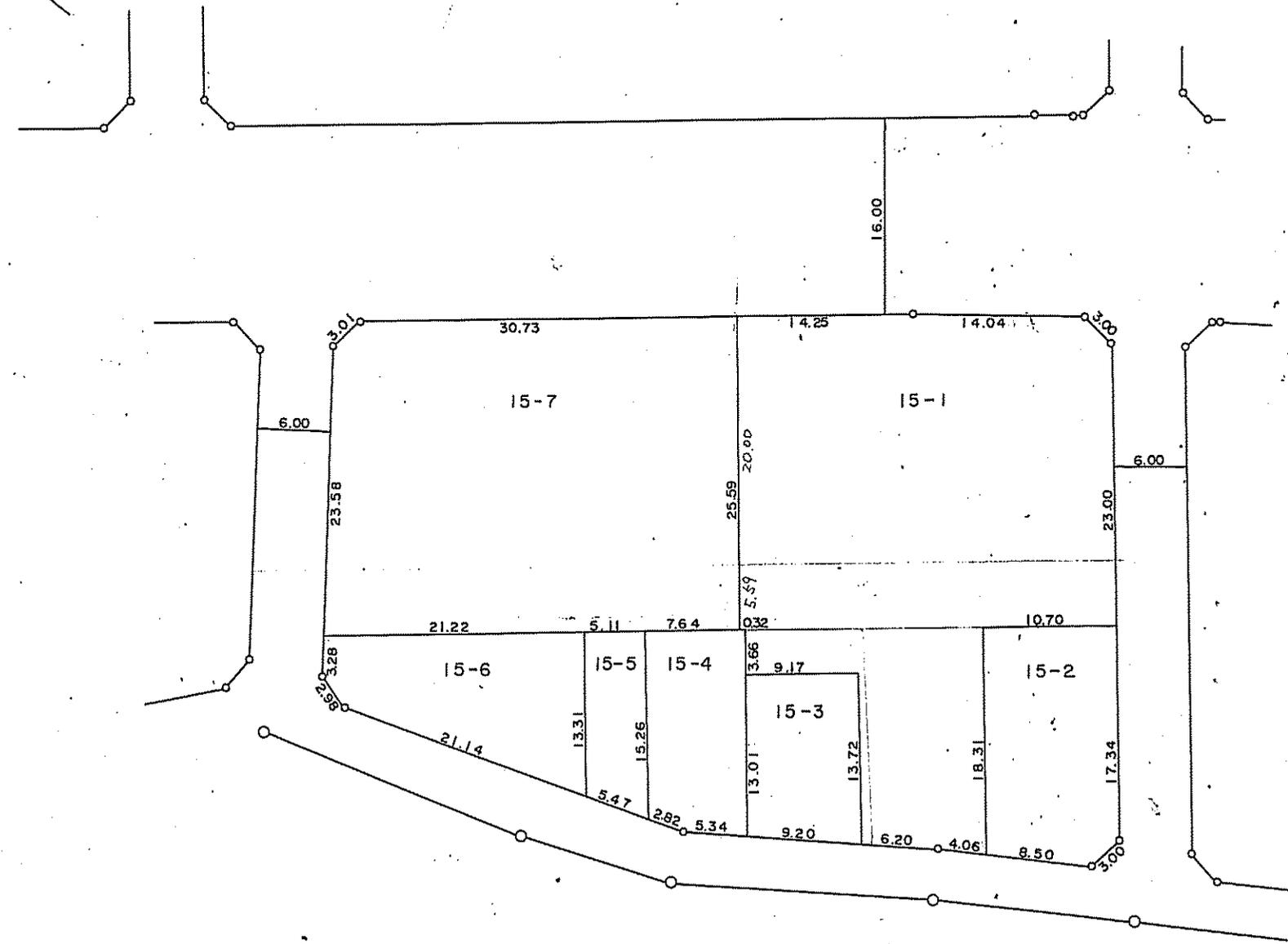
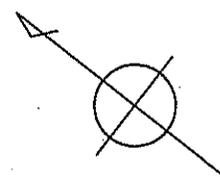
凡 例	
◊—◊—◊	地 区 界
12-1	地 番
▭	筆 境
---	借 地 境

宅地辺長の単位は米

福生都市計画福生加美平土地区画整理事業 換地図

S=1:500

町名	加美平三丁目
街区番号	101



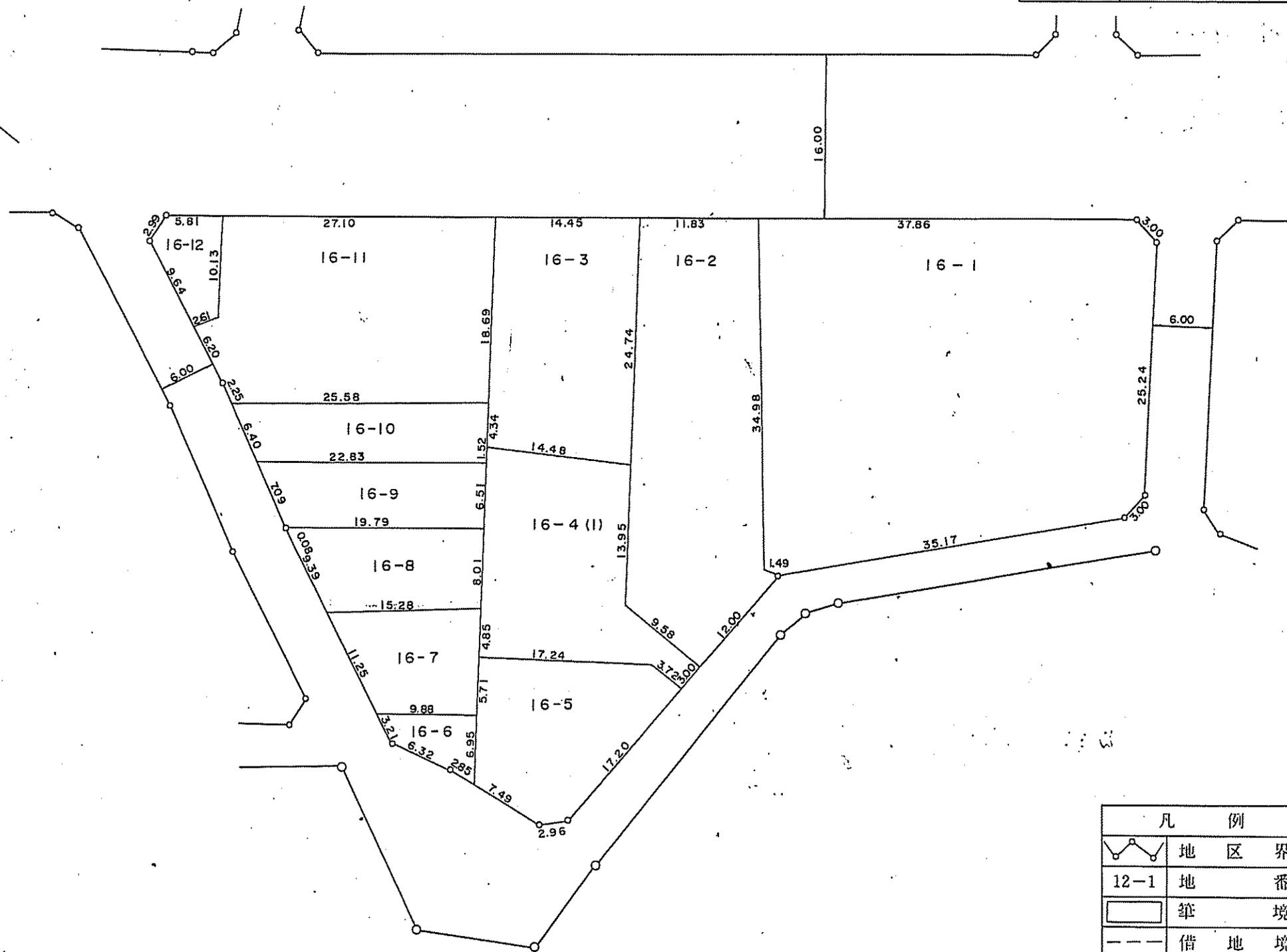
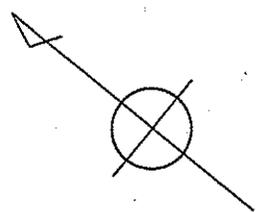
凡 例	
	地区界
12-1	地番
	筆境
	借地境

宅地辺長の単位は米

福生都市計画福生加美平土地区画整理事業 換地 図

S=1:500

町名	加美平三丁目
街区番号	100



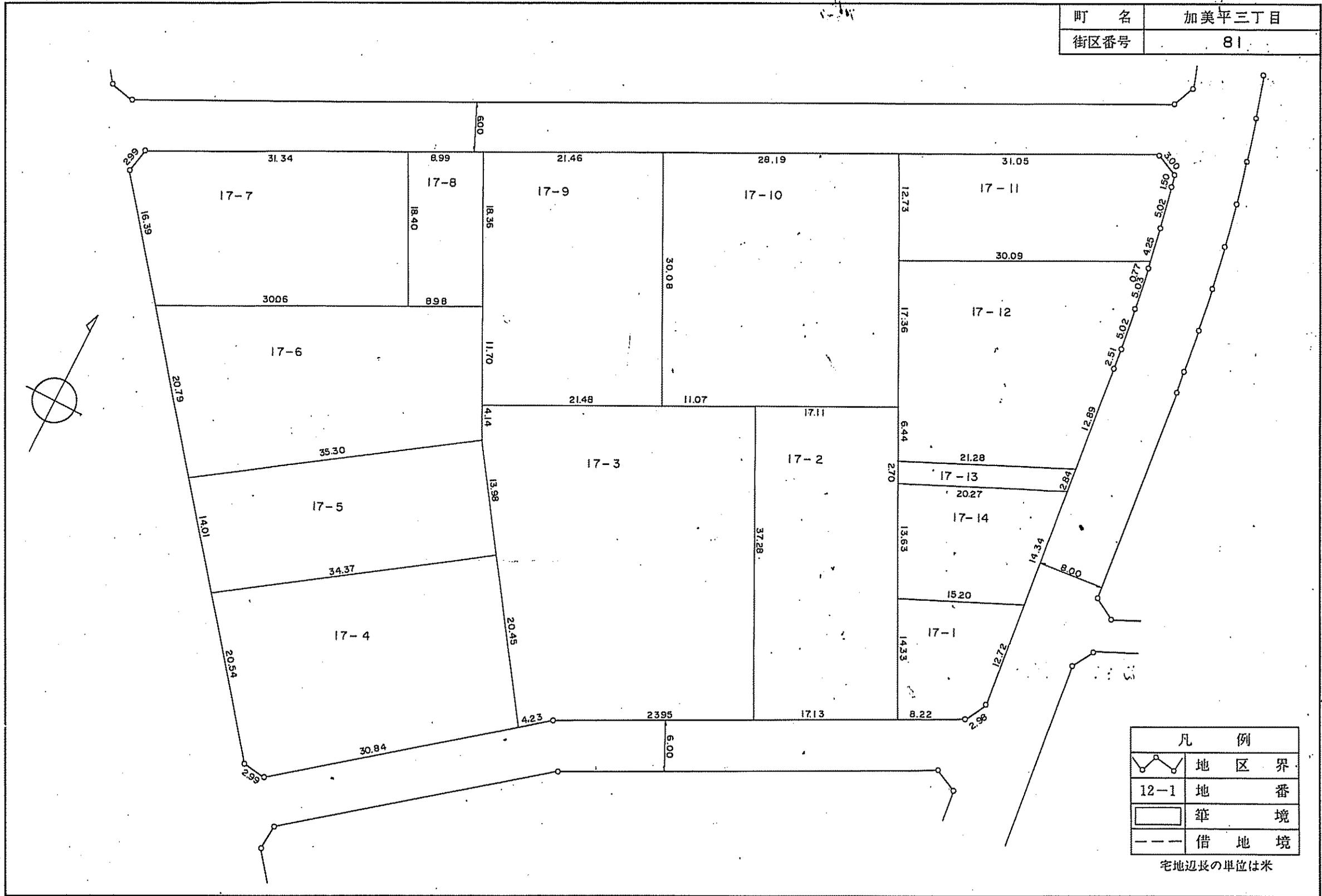
凡 例	
	地区界
	地番
	筆境
	借地境

宅地辺長の単位は米

福生都市計画福生加美平土地区画整理事業 換 地 図

S=1:500

町 名	加美平三丁目
街区番号	81



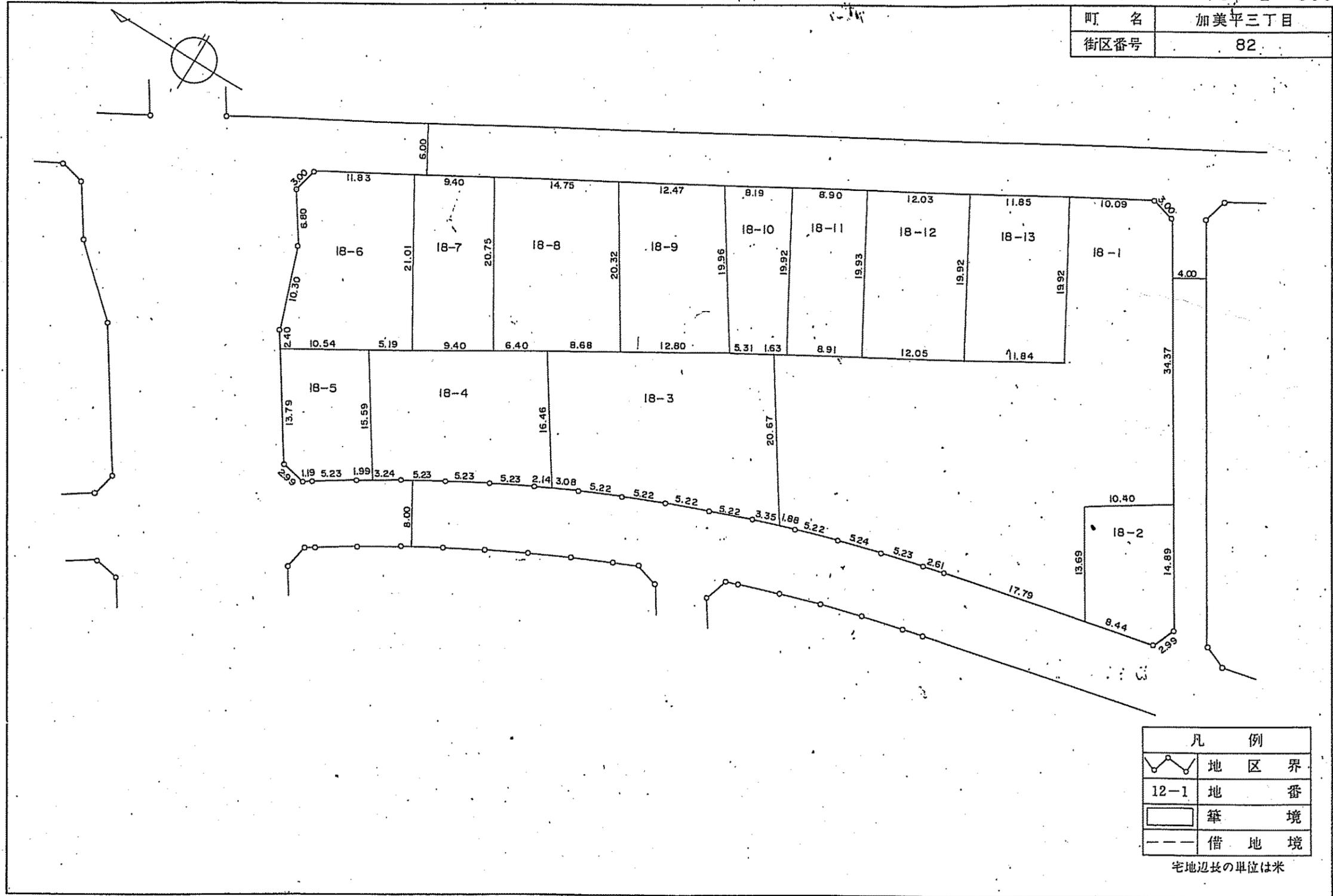
凡 例	
[Symbol]	地区界
12-1	地 番
[Symbol]	筆 境
[Symbol]	借 地 境

宅地辺長の単位は米

福生都市計画福生加美平土地区画整理事業 換地 図

S=1:500

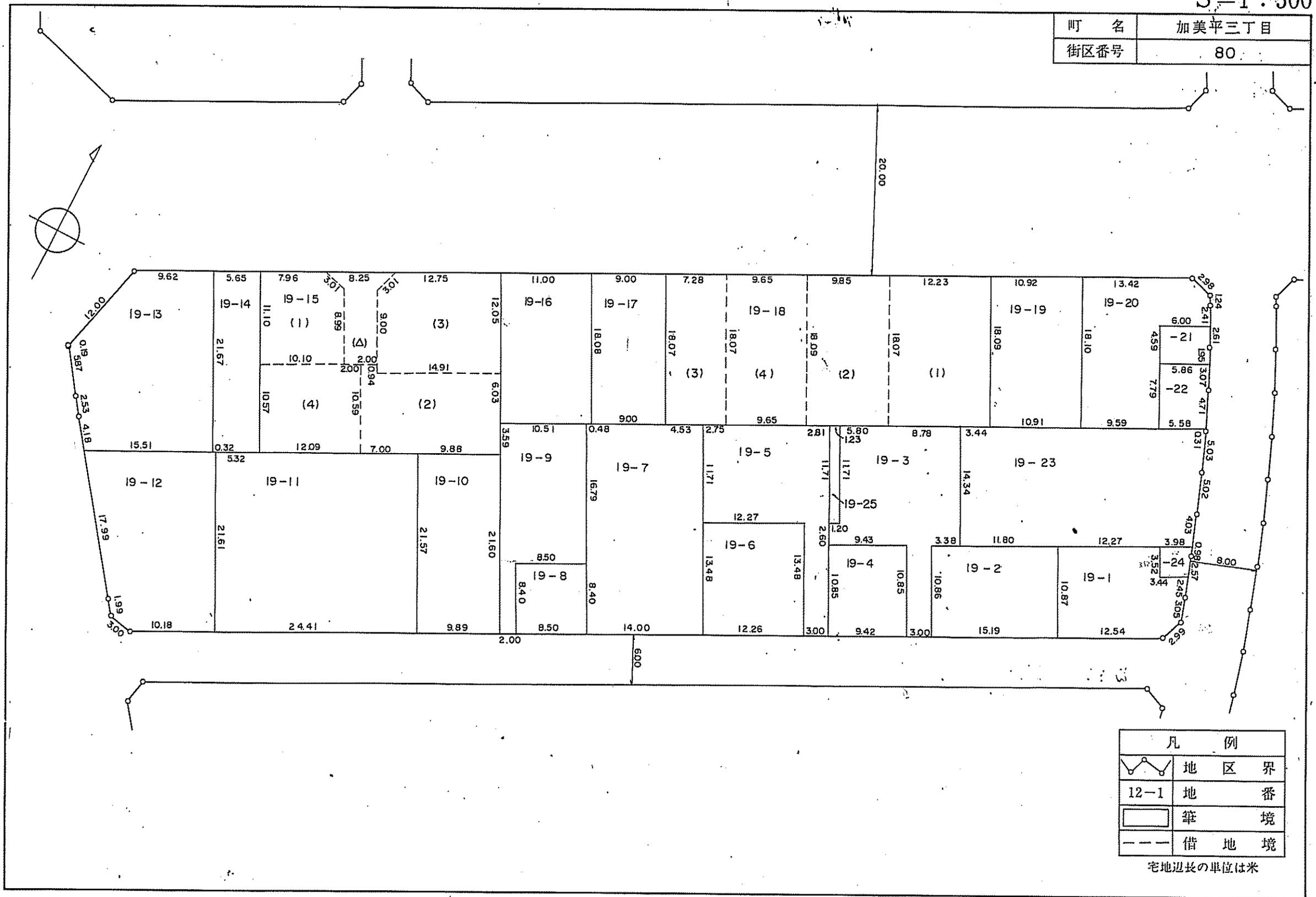
町 名	加美平三丁目
街区番号	82



福生都市計画福生加美平土地区画整理事業 換地 図

S=1:500

町名	加美平三丁目
街区番号	80



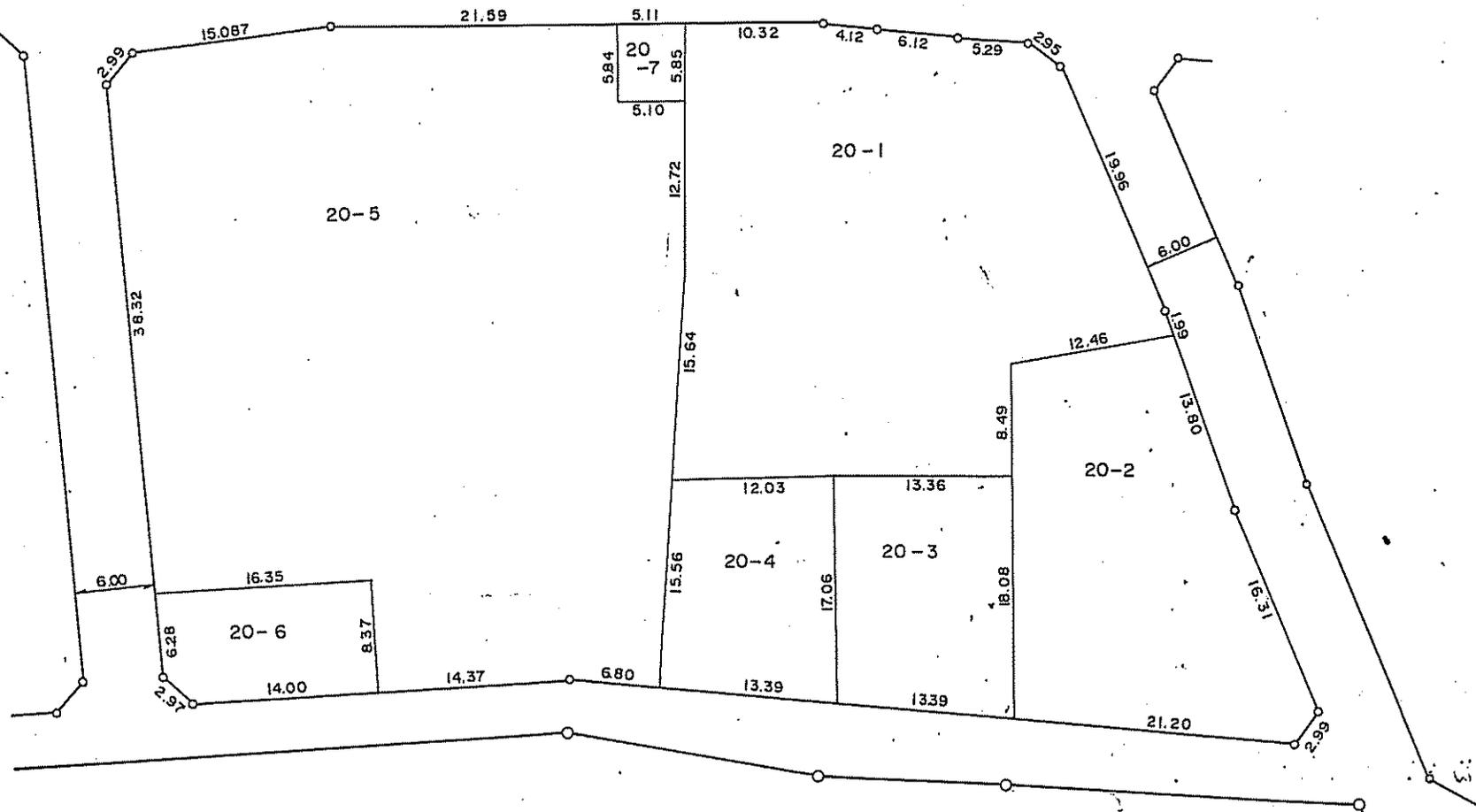
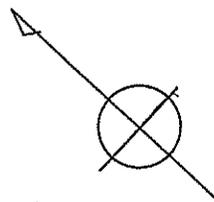
凡 例	
	地区界
	地番
	筆境
	借地境

宅地辺長の単位は米

福生都市計画福生加美平土地区画整理事業 換地 図

S=1:500

町名	加美平三丁目
街区番号	99



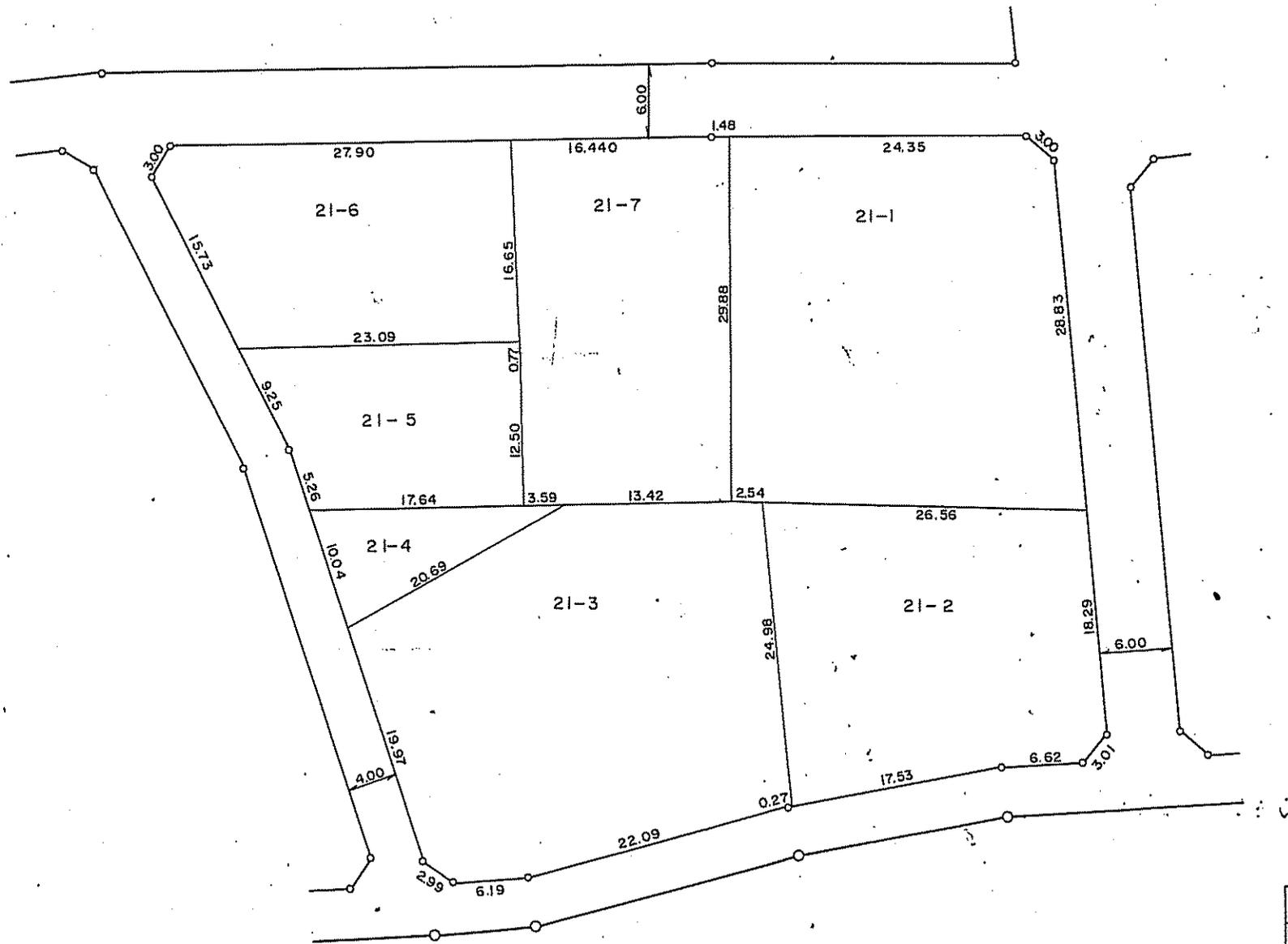
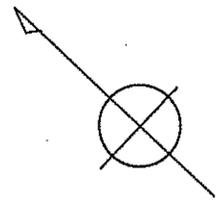
凡 例	
—○—	地区界
12-1	地番
□	筆境
---	借地境

宅地辺長の単位は米

福生都市計画福生加美平土地区画整理事業 換 地 図

S=1:500

町 名	加美平三丁目
街区番号	98



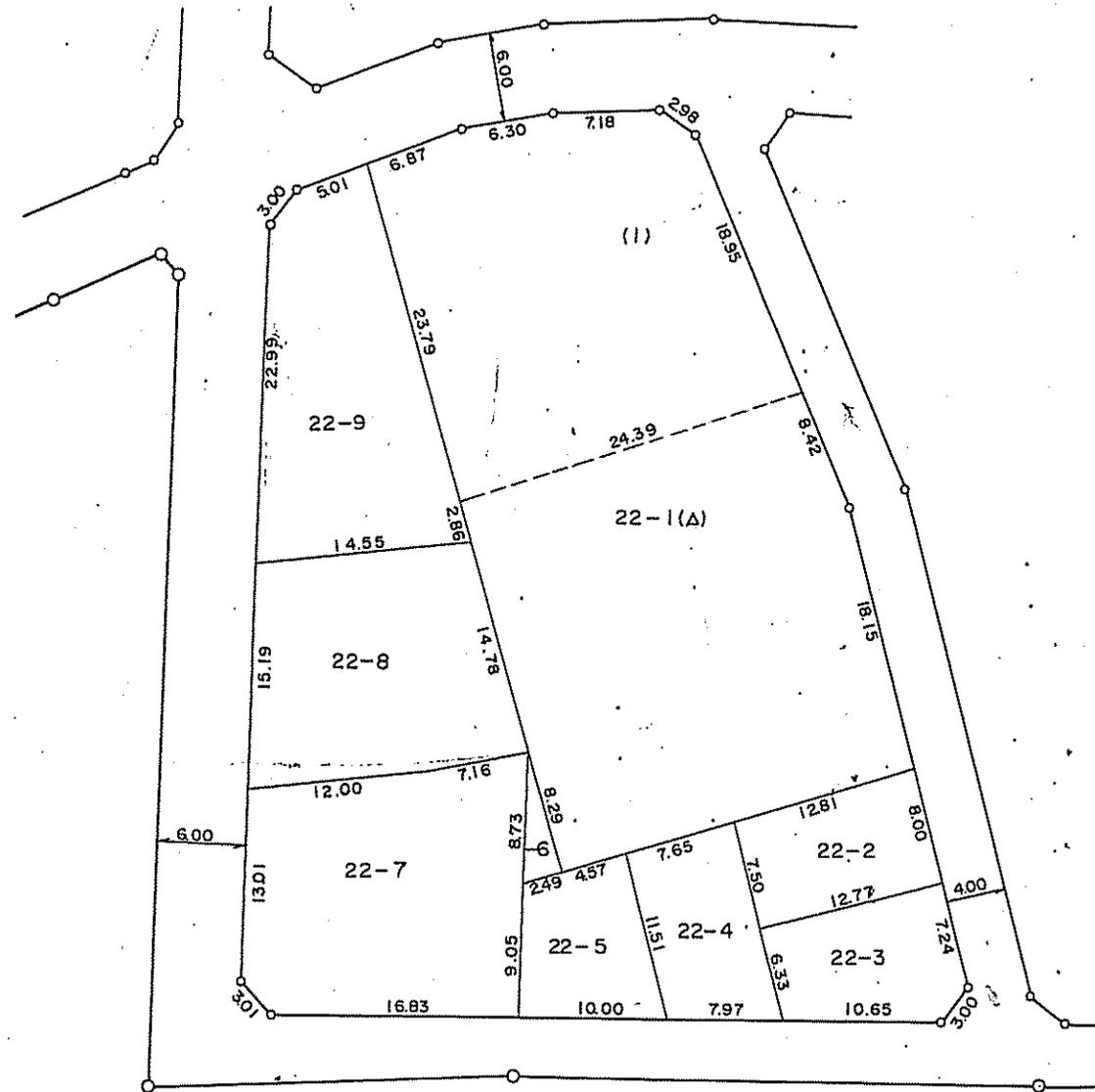
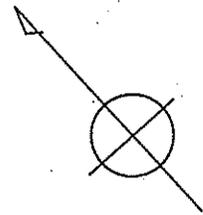
凡 例	
◊—◊—◊	地 区 界
12-1	地 番
□	筆 境
---	借 地 境

宅地辺長の単位は米

福生都市計画福生加美平土地区画整理事業 換 地 図

S=1:500

町 名	加美平三丁目
街区番号	97



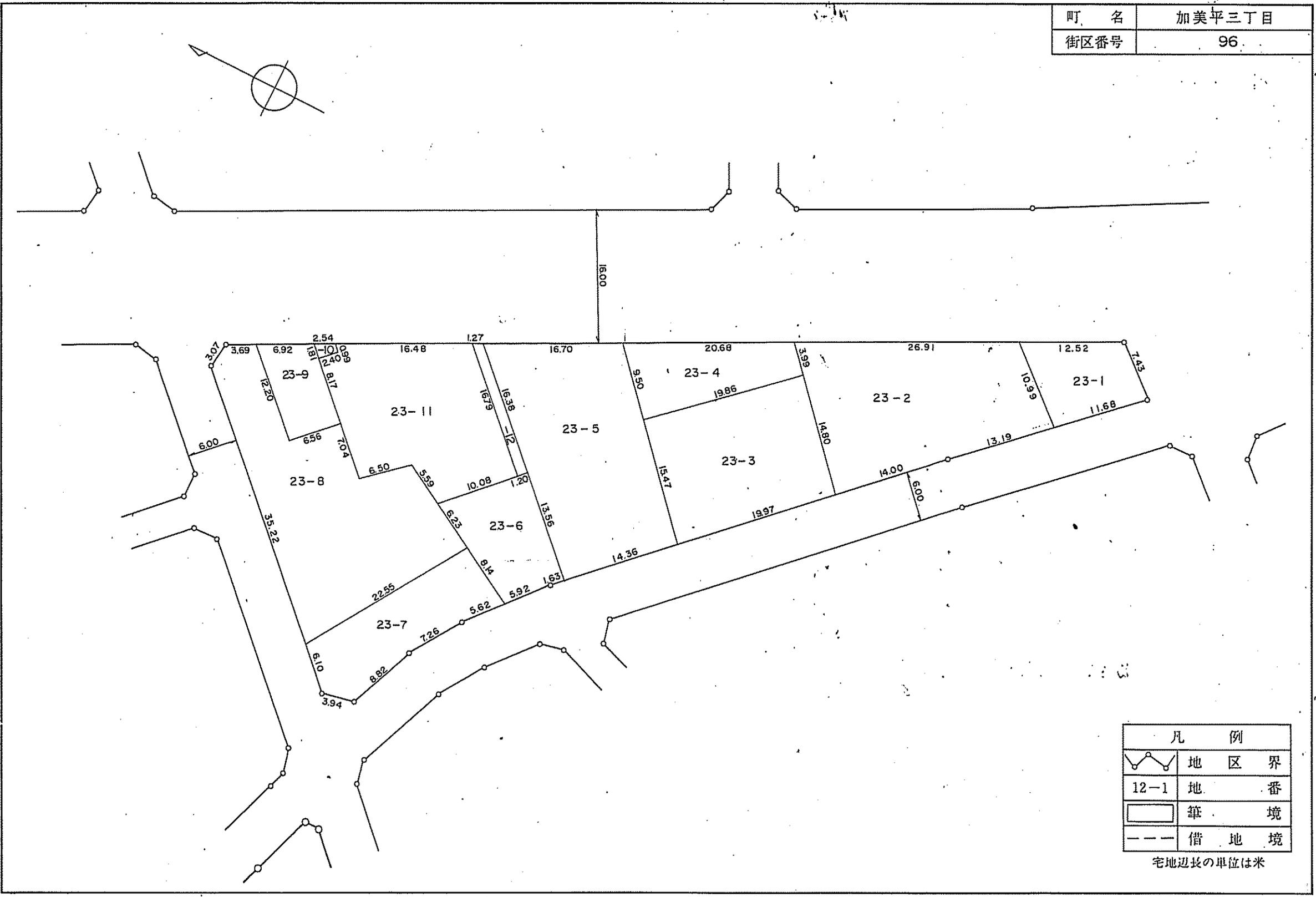
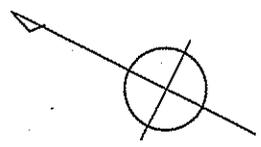
凡 例	
	地 区 界
12-1	地 番
	筆 境
	借 地 境

宅地辺長の単位は米

福生都市計画福生加美平土地区画整理事業 換 地 図

S=1:500

町 名	加美平三丁目
街区番号	96



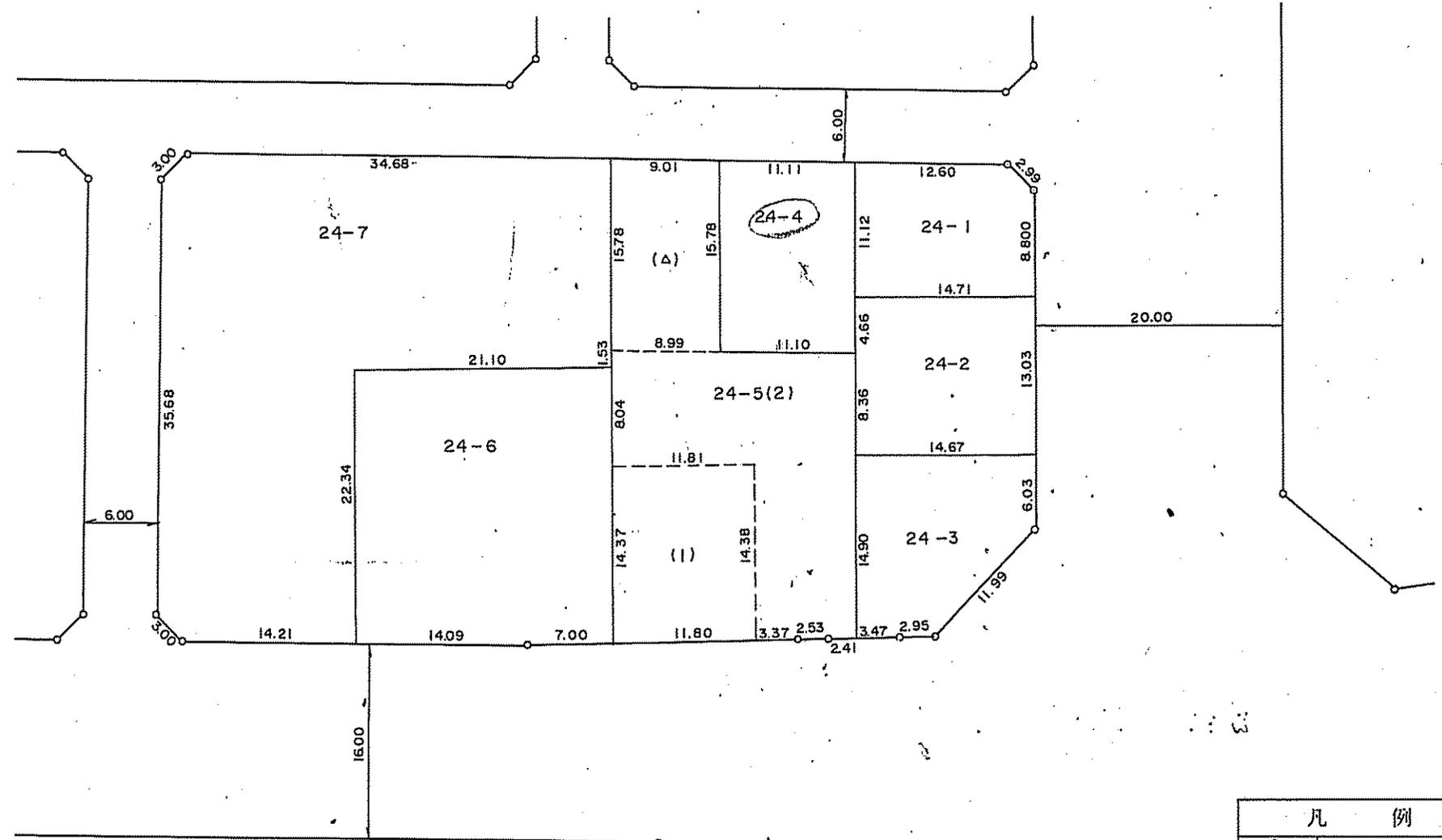
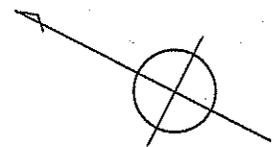
凡 例	
◡ ◡ ◡ ◡	地 区 界
12-1	地 番
□	筆 境
---	借 地 境

宅地辺長の単位は米

福生都市計画福生加美平土地区画整理事業 換地 図

S=1:500

町名	加美平三丁目
街区番号	79



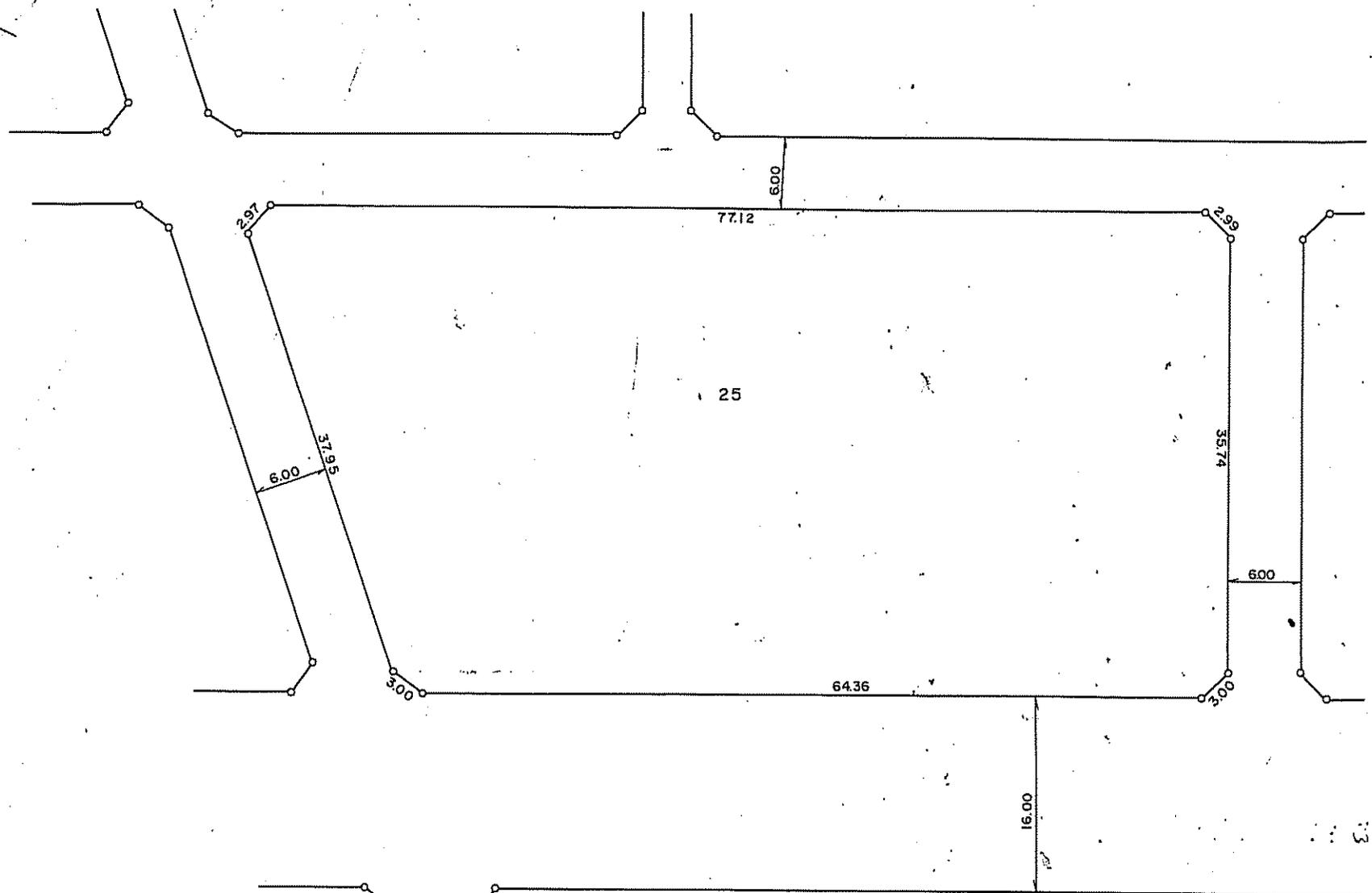
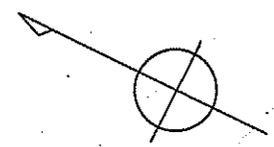
凡 例	
[Symbol: Wavy line with circles]	地区界
[Symbol: Solid line]	地 番
[Symbol: Dashed line]	筆 境
[Symbol: Dotted line]	借 地 境

宅地辺長の単位は米

福生都市計画福生加美平土地区画整理事業 換 地 図

S=1:500

町 名	加美平三丁目
街区番号	78



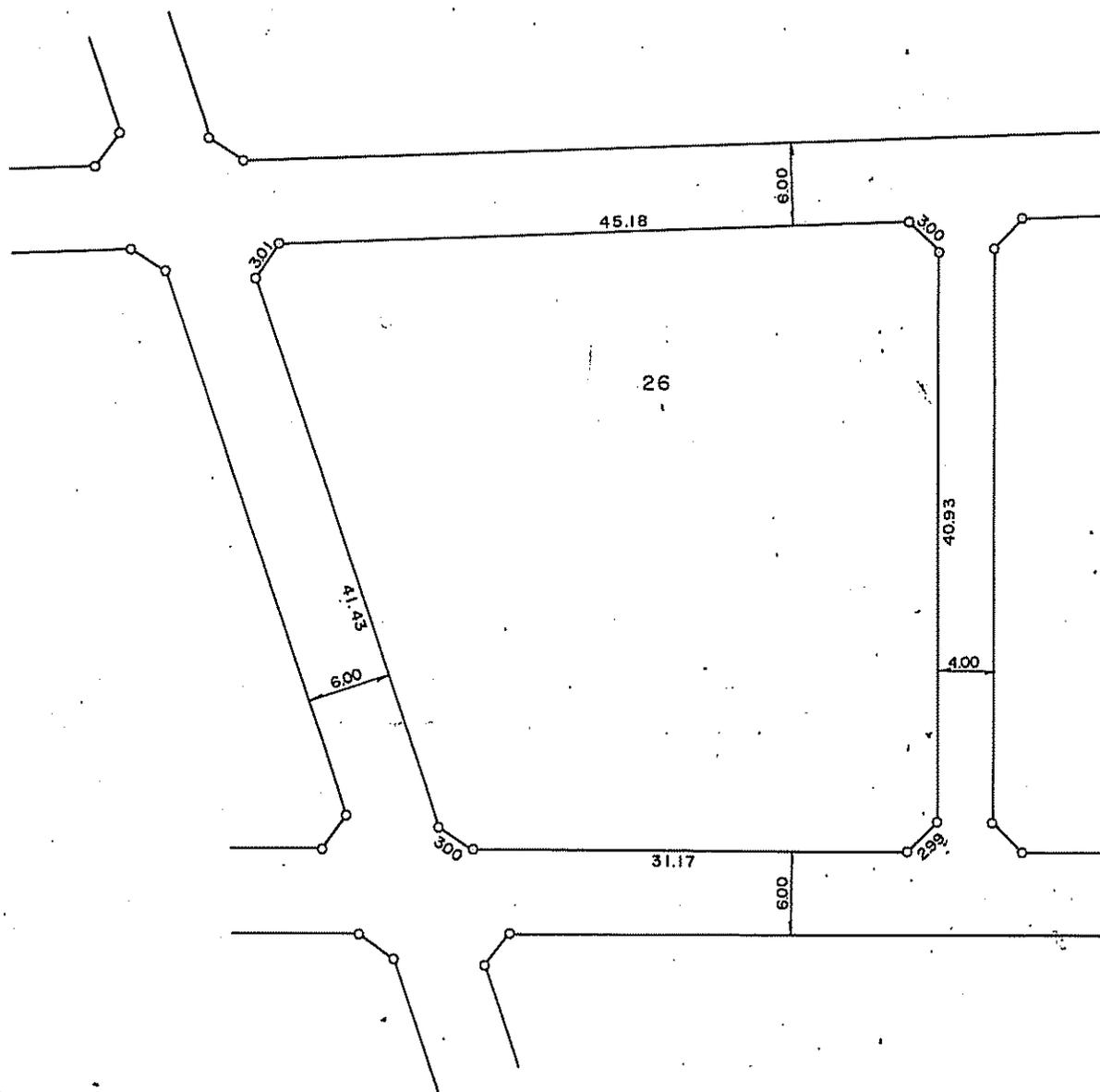

凡 例	
◁○▷	地 区 界
12-1	地 番
□	筆 境
---	借 地 境

宅地辺長の単位は米

福生都市計画福生加美平土地区画整理事業 換 地 図

S=1:500

町 名	加美平三丁目
街区番号	公3



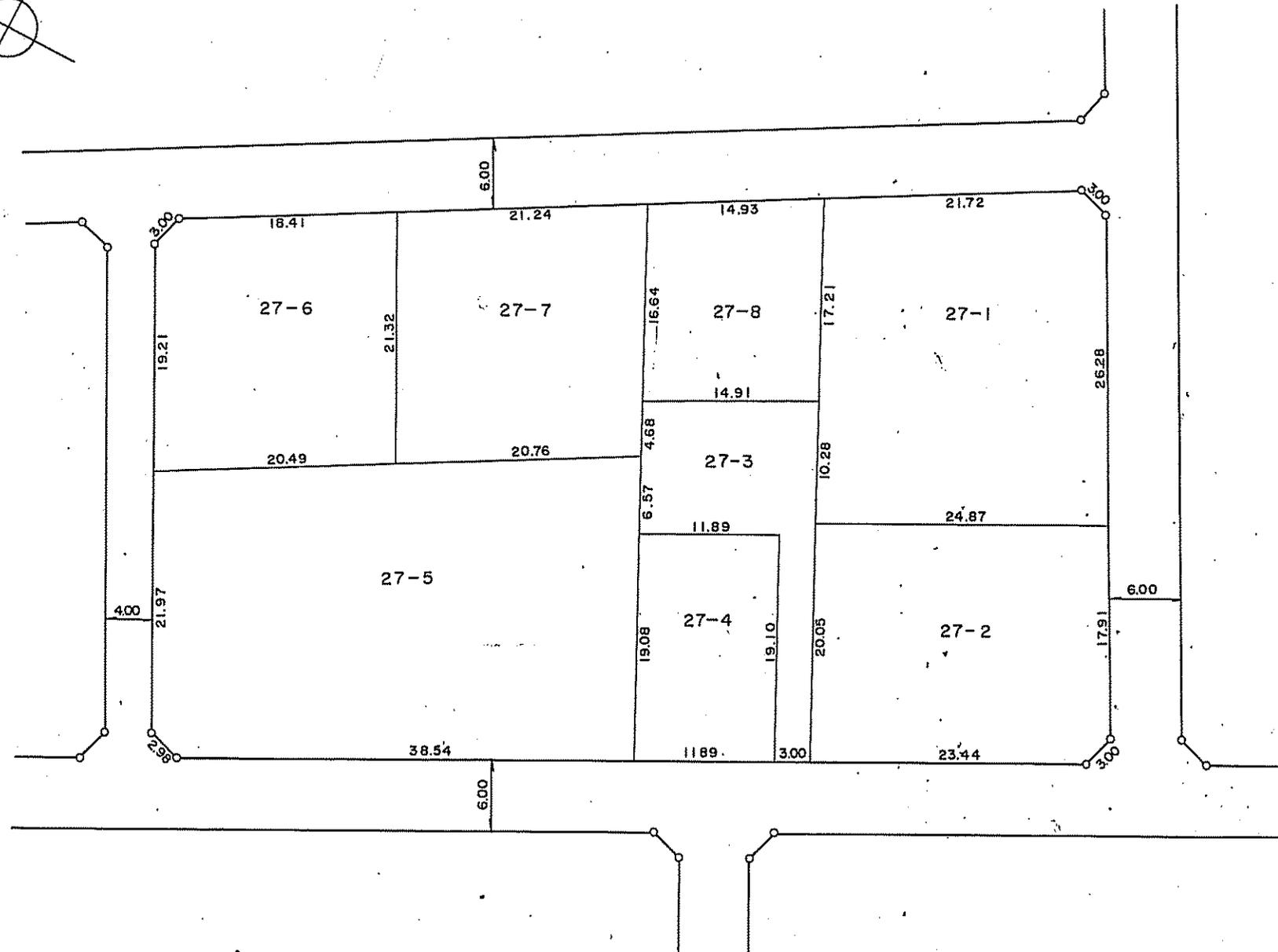
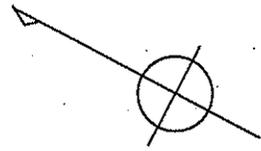
凡 例	
[Symbol: Zigzag line]	地 区 界
[Symbol: Dashed line]	12-1 地 番
[Symbol: Solid line]	筆 境
[Symbol: Dotted line]	借 地 境

宅地辺長の単位は米

福生都市計画福生加美平土地区画整理事業 換地 図

S=1:500

町名	加美平三丁目
街区番号	77



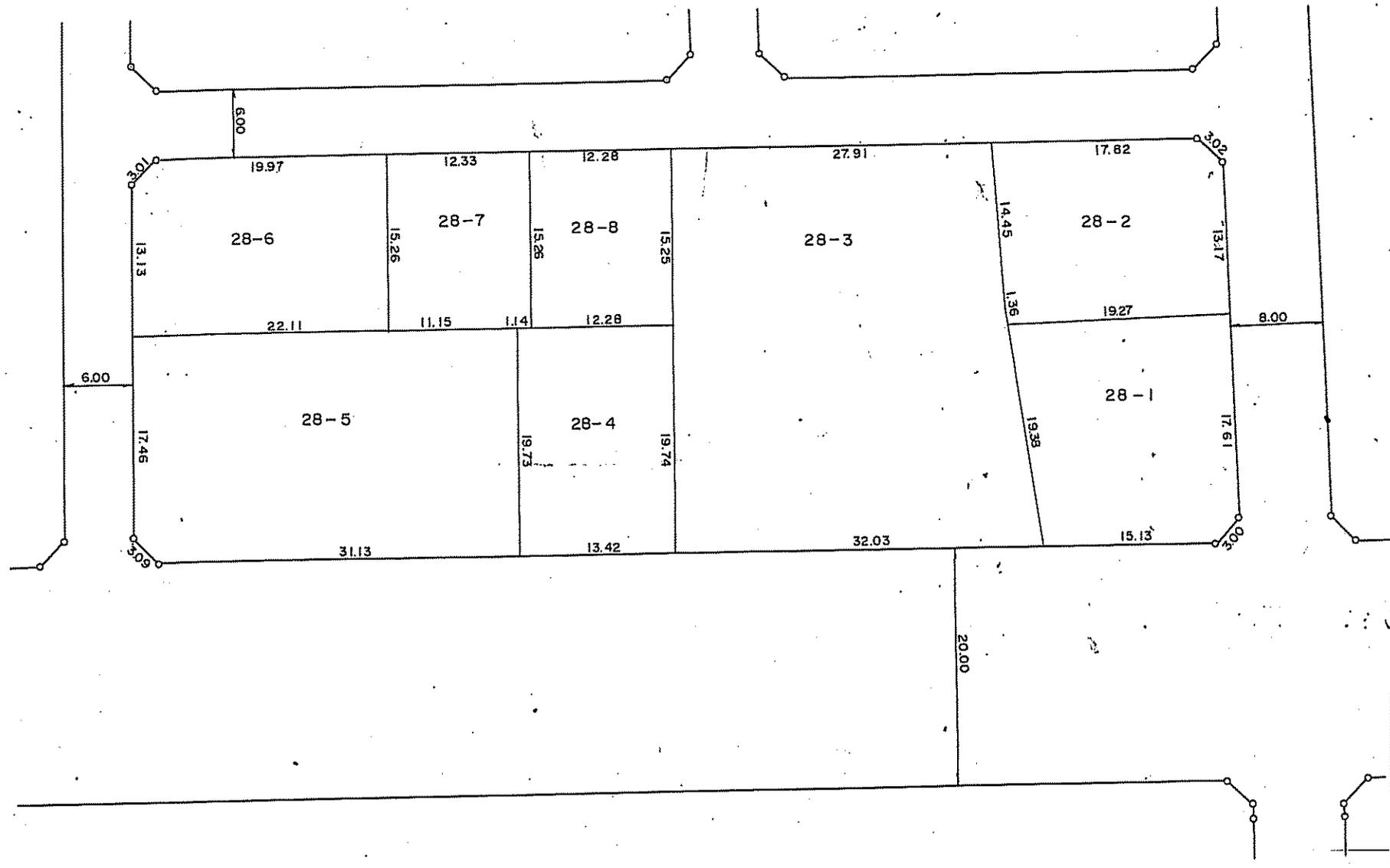
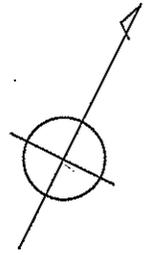
凡 例	
(Symbol: zigzag line with circles)	地区界
(Symbol: solid line with '12-1' label)	地番
(Symbol: solid line)	筆境
(Symbol: dashed line)	借地境

宅地辺長の単位は米

福生都市計画福生加美平土地区画整理事業 換 地 図

S=1:500

町 名	加美平三丁目
街区番号	76



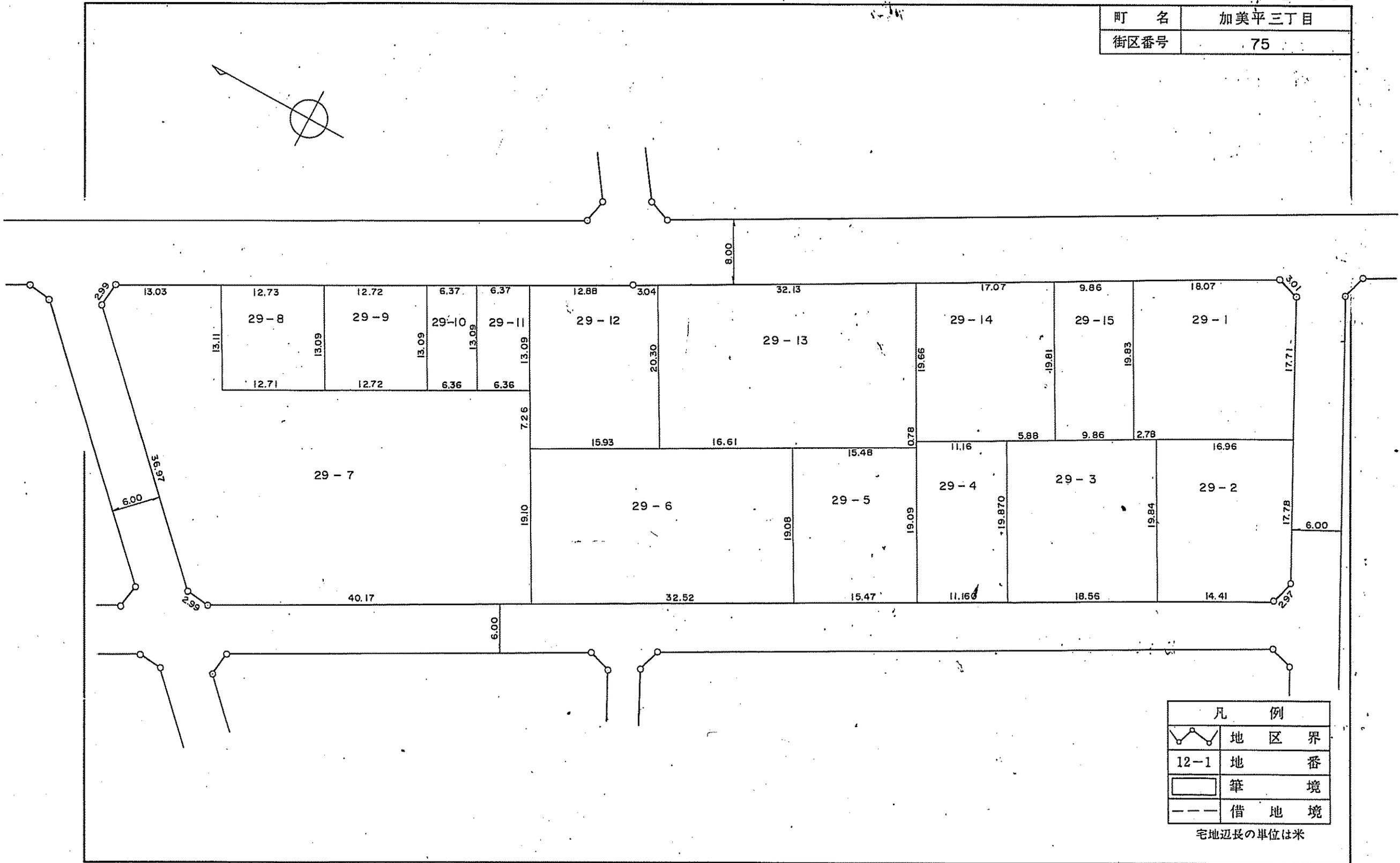
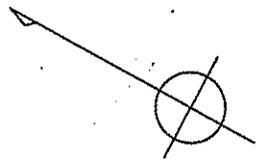
凡 例	
	地 区 界
	12-1 地 番 境
	筆 境
	借 地 境

宅地辺長の単位は米

福生都市計画福生加美平土地区画整理事業 換 地 図

S=1:500

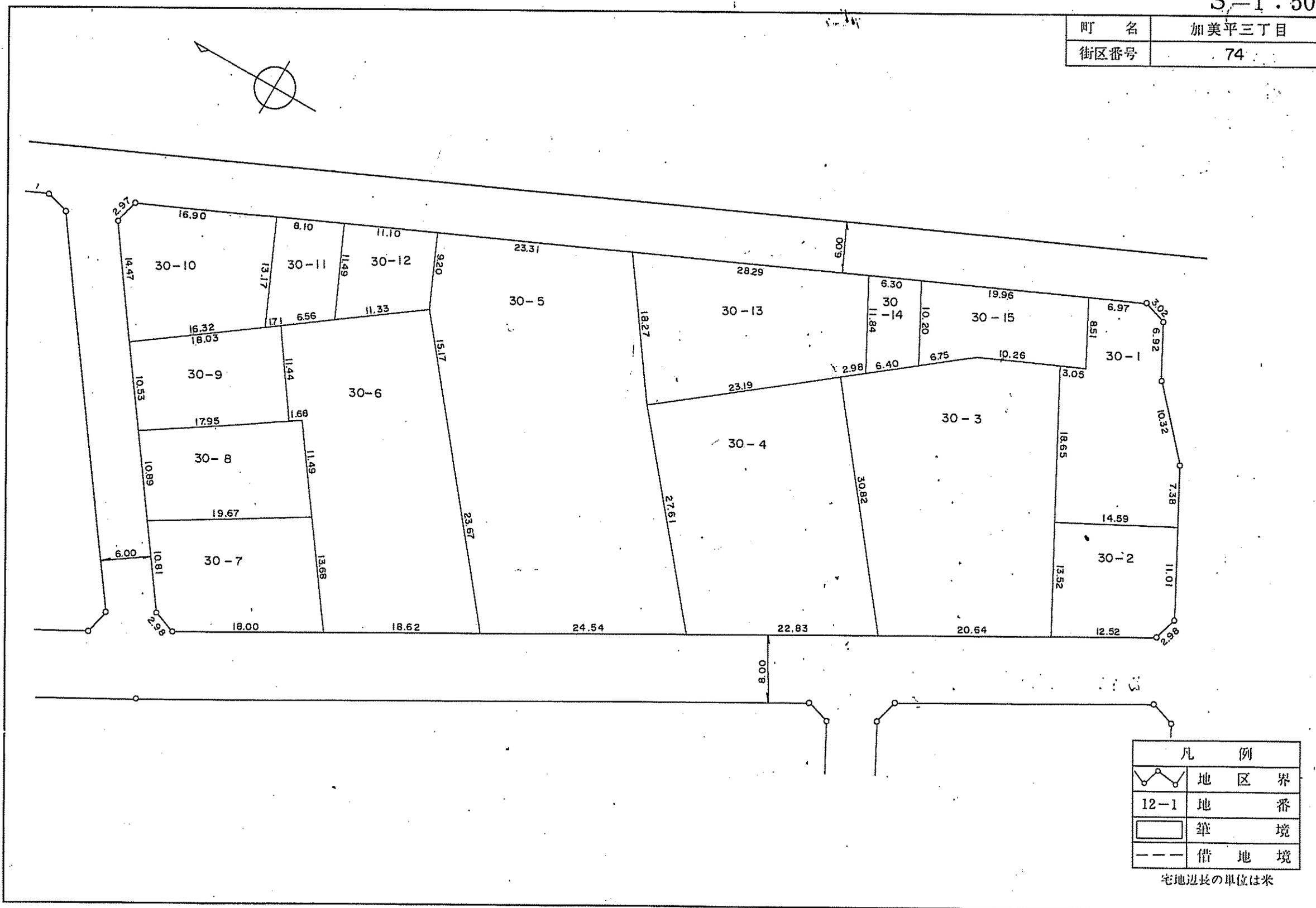
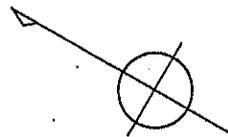
町 名	加美平三丁目
街区番号	75



福生都市計画福生加美平土地区画整理事業 換地図

S₁ = 1 : 500

町名	加美平三丁目
街区番号	74



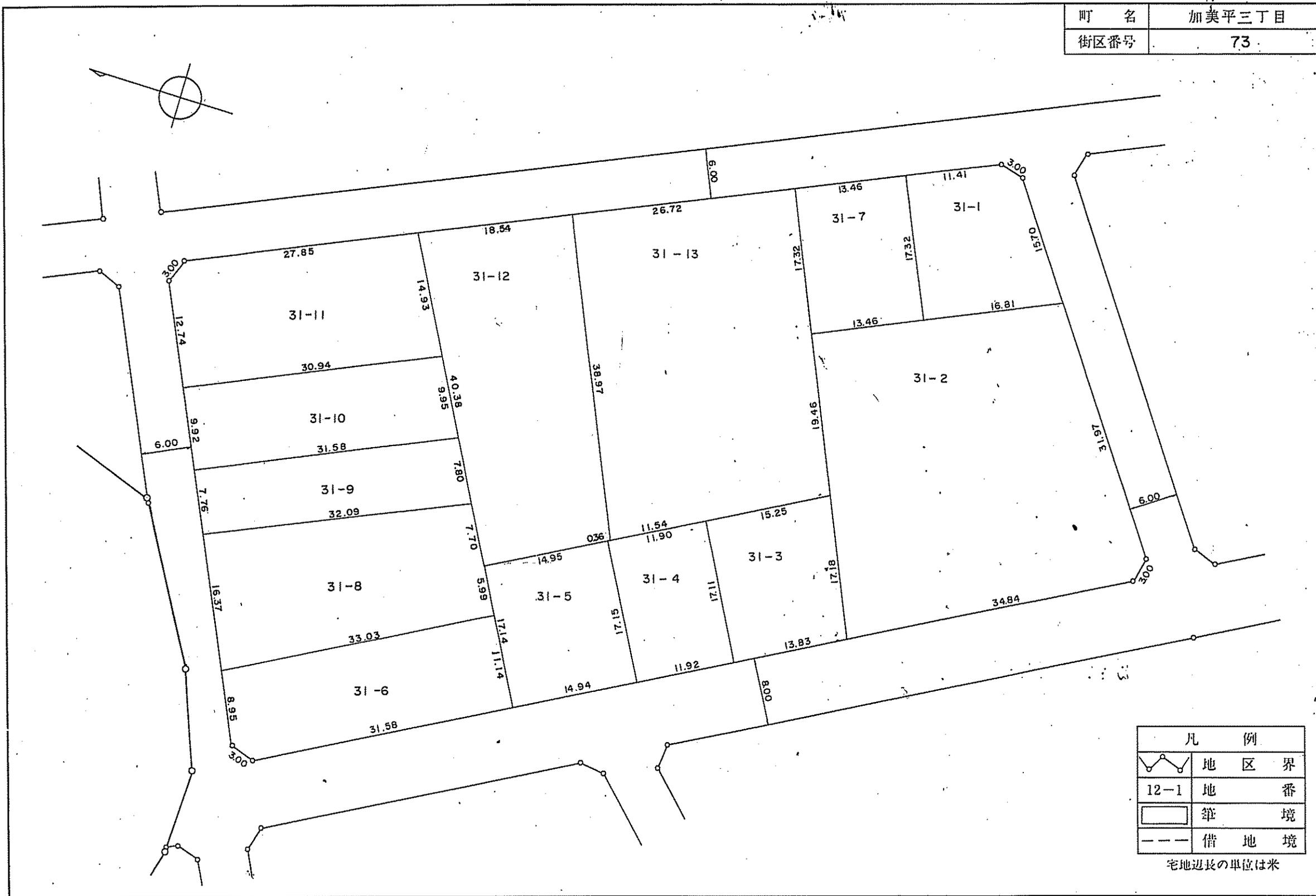
凡 例	
—○—○—	地区界
12-1	地番
□	筆境
---	借地境

宅地辺長の単位は米

福生都市計画福生加美平土地区画整理事業 換地 図

S=1:500

町名	加美平三丁目
街区番号	73



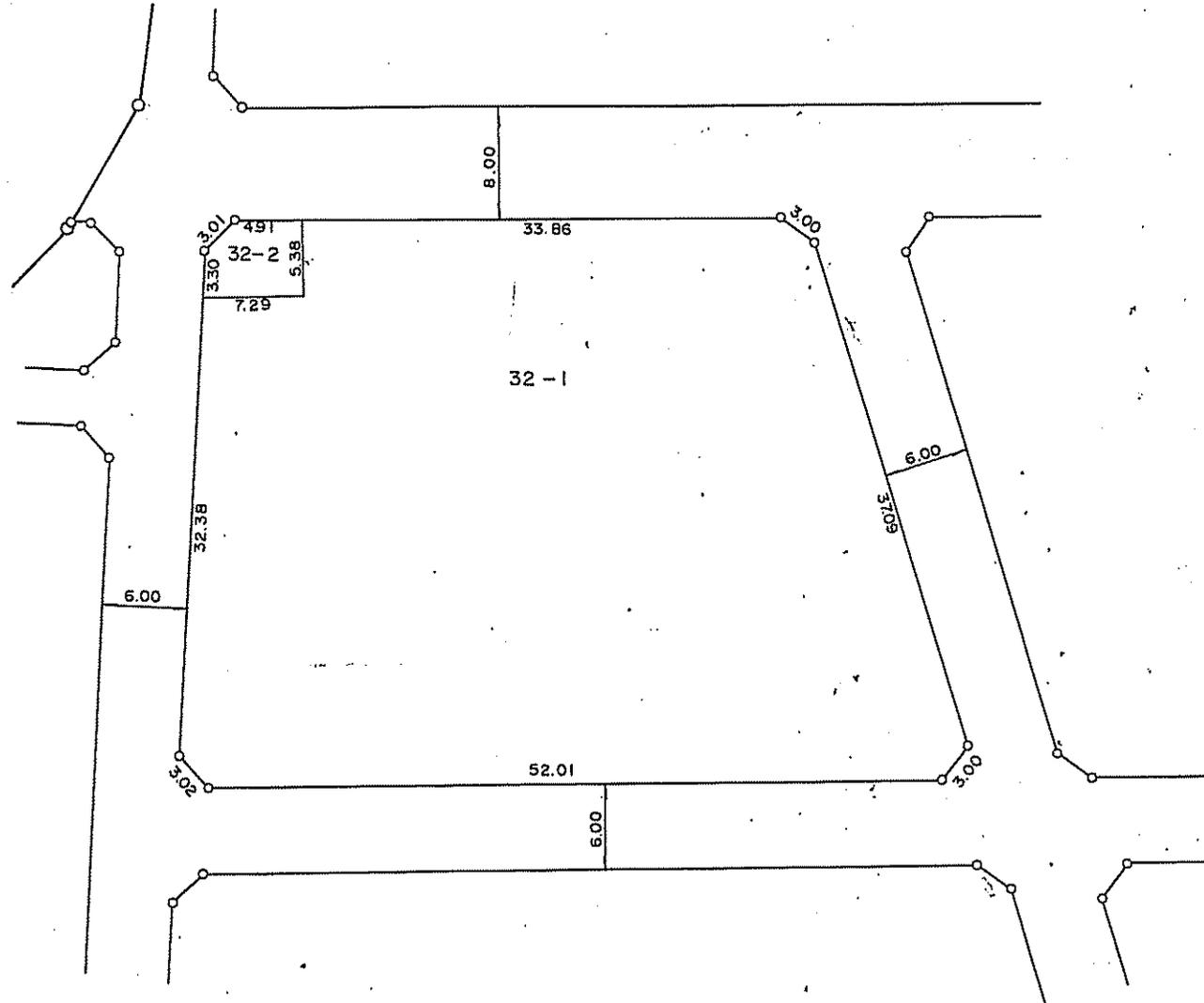
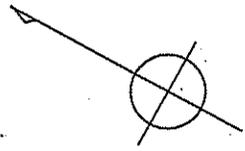
凡 例	
◊—◊—◊	地区界
12-1	地番
□	筆境
---	借地境

宅地辺長の単位は米

福生都市計画福生加美平土地区画整理事業 換地 図

S=1:500

町名	加美平三丁目
街区番号	72



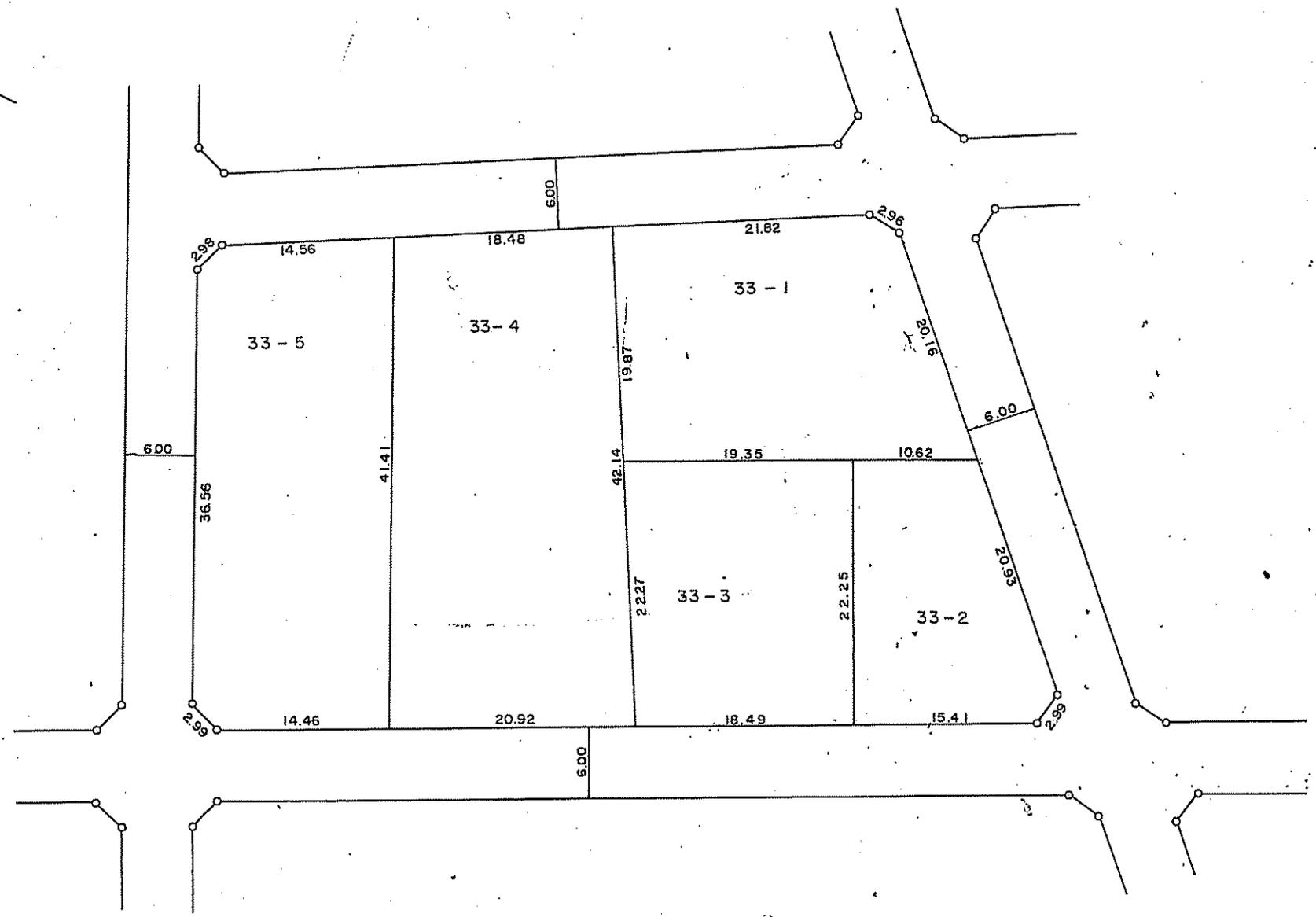
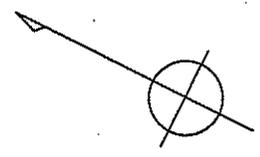
凡 例	
	地 区 界
12-1	地 番
	筆 境
	借 地 境

宅地辺長の単位は米

福生都市計画福生加美平土地区画整理事業 換 地 図

S=1:500

町 名	加美平三丁目
街区番号	71



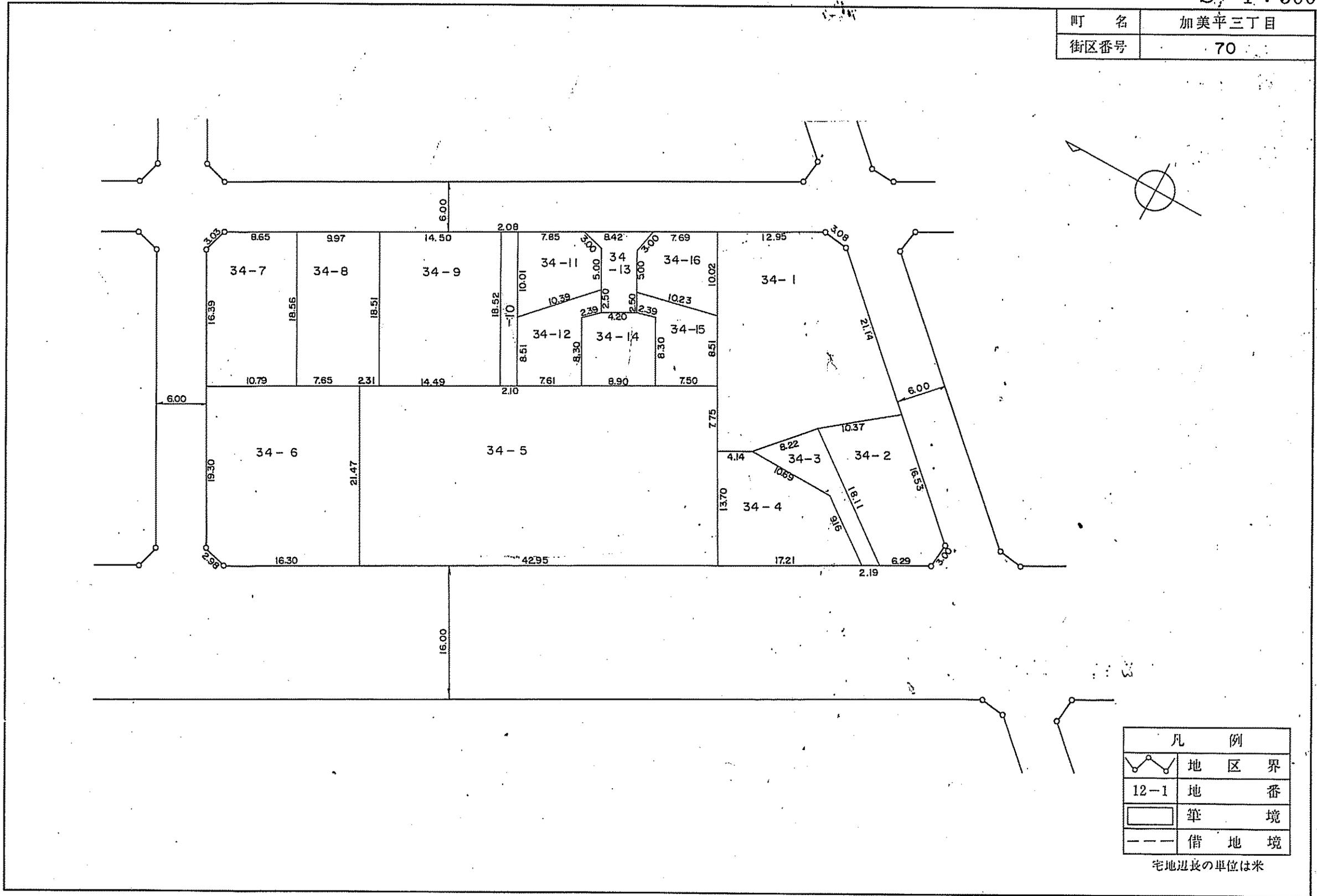
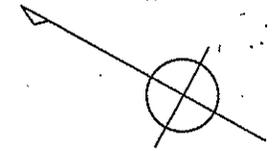
凡 例	
	地 区 界
12-1	地 番
	筆 境
	借 地 境

宅地辺長の単位は米

福生都市計画福生加美平土地区画整理事業 換 地 図

S=1:500

町 名	加美平三丁目
街区番号	70



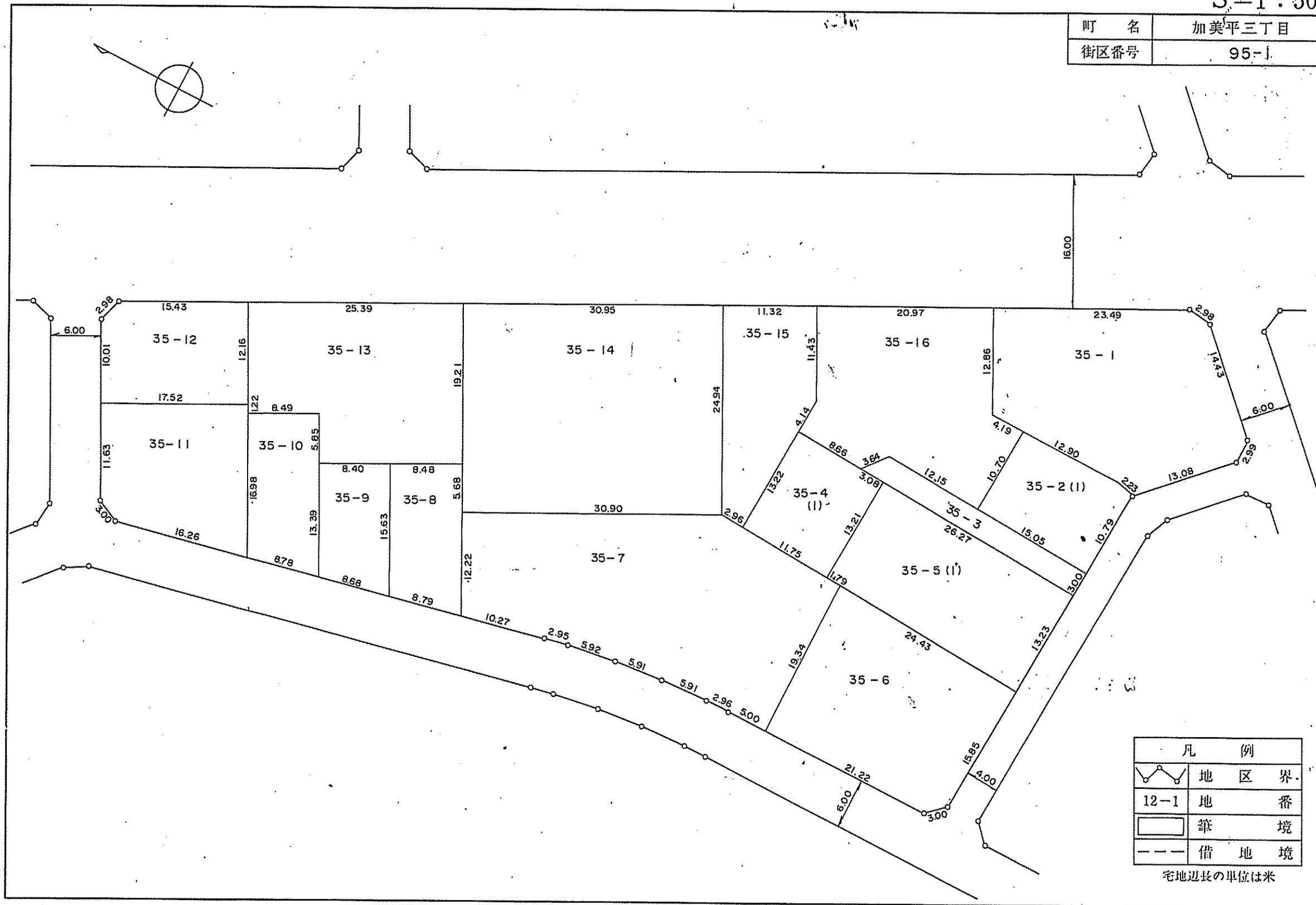
凡 例	
	地 区 界
12-1	地 番
	筆 境
	借 地 境

宅地辺長の単位は米

福生都市計画福生加美平土地区画整理事業 換地 図

S=1:500

町名	加美平三丁目
街区番号	95-1



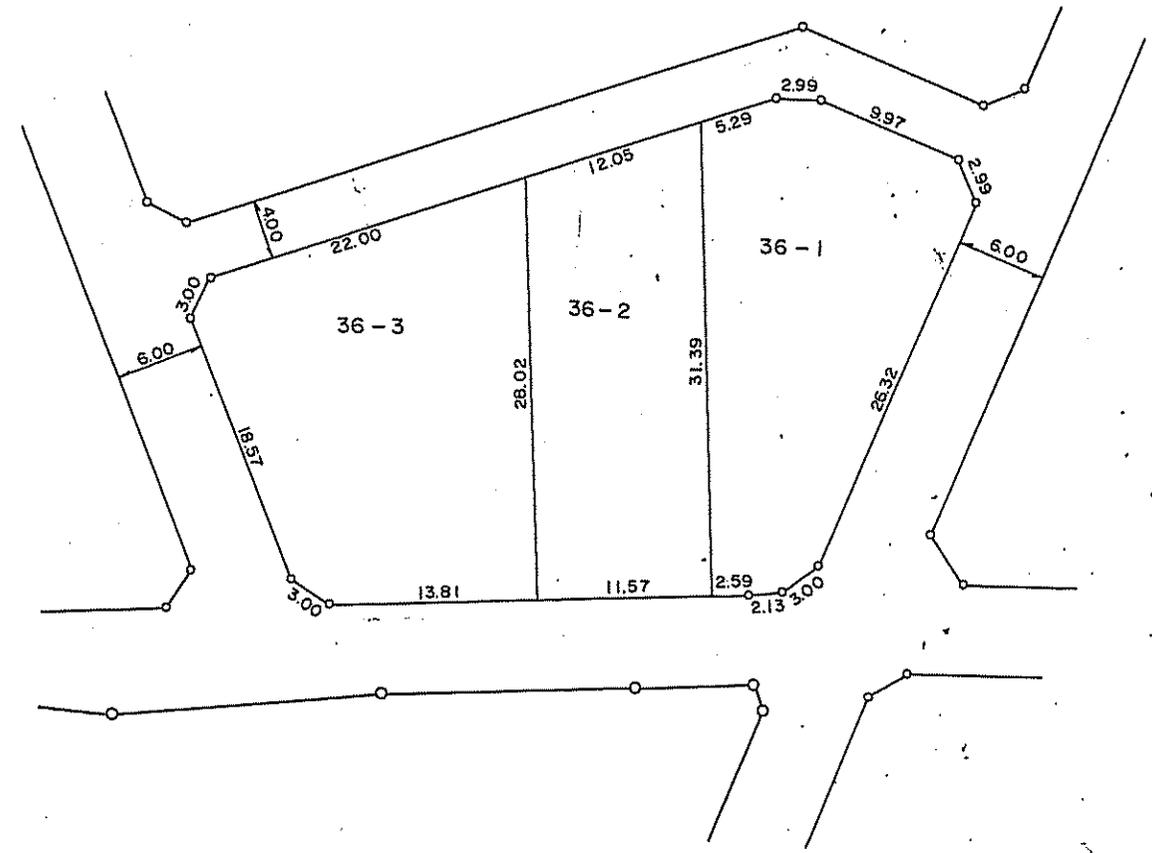
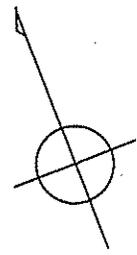
凡 例	
◡ ◡ ◡ ◡	地区界
12-1	地番
▭	筆境
---	借地境

宅地辺長の単位は米

福生都市計画福生加美平土地区画整理事業 換 地 図

S=1:500

町 名	加美平三丁目
街区番号	95-2



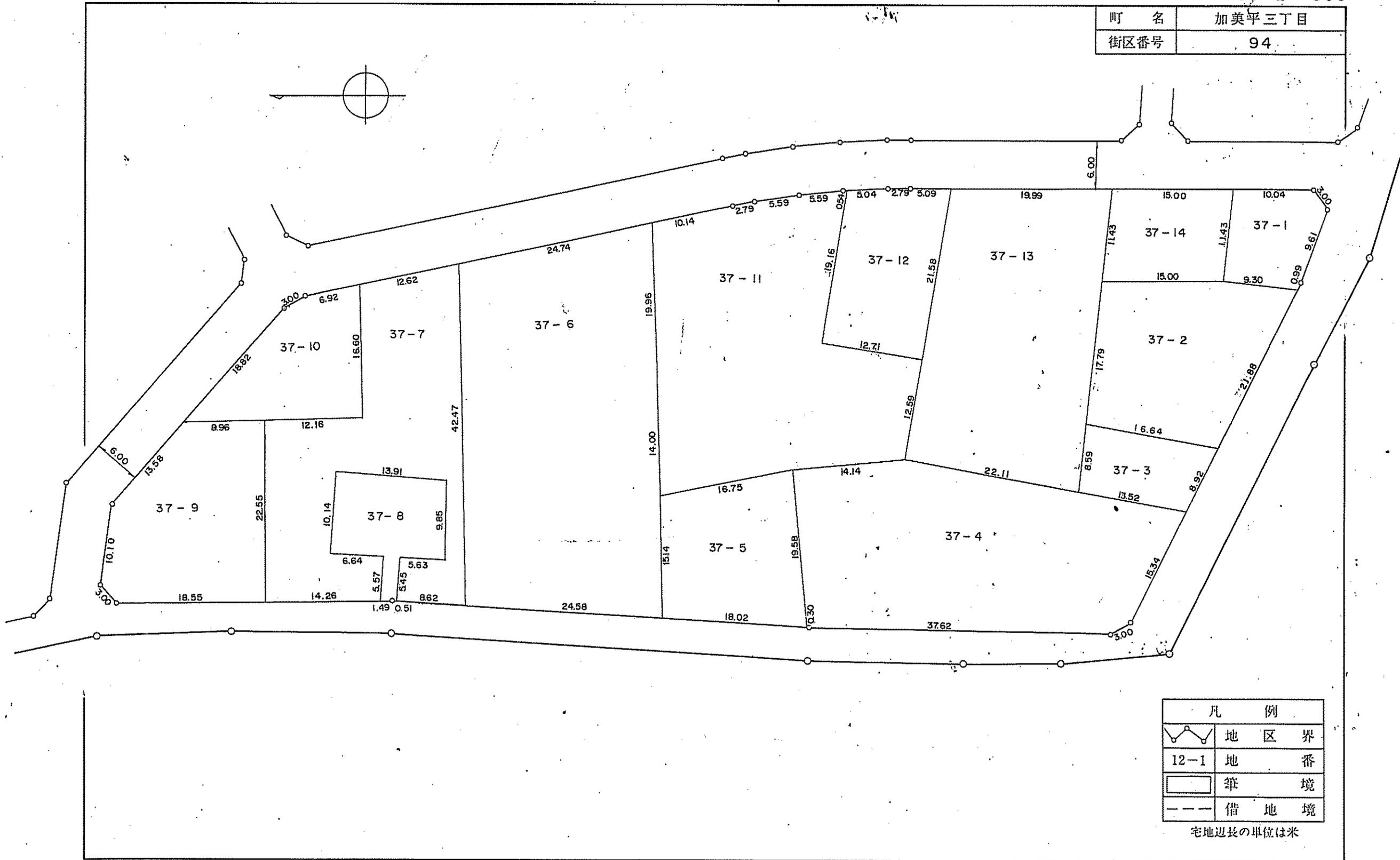
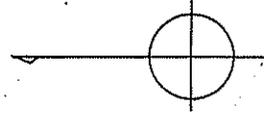
凡 例	
[Symbol: Wavy line with triangles]	地 区 界
12-1	地 番
[Symbol: Solid line]	筆 境
[Symbol: Dashed line]	借 地 境

宅地辺長の単位は米

福生都市計画福生加美平土地区画整理事業 換 地 図

S=1:500

町 名	加美平三丁目
街区番号	94



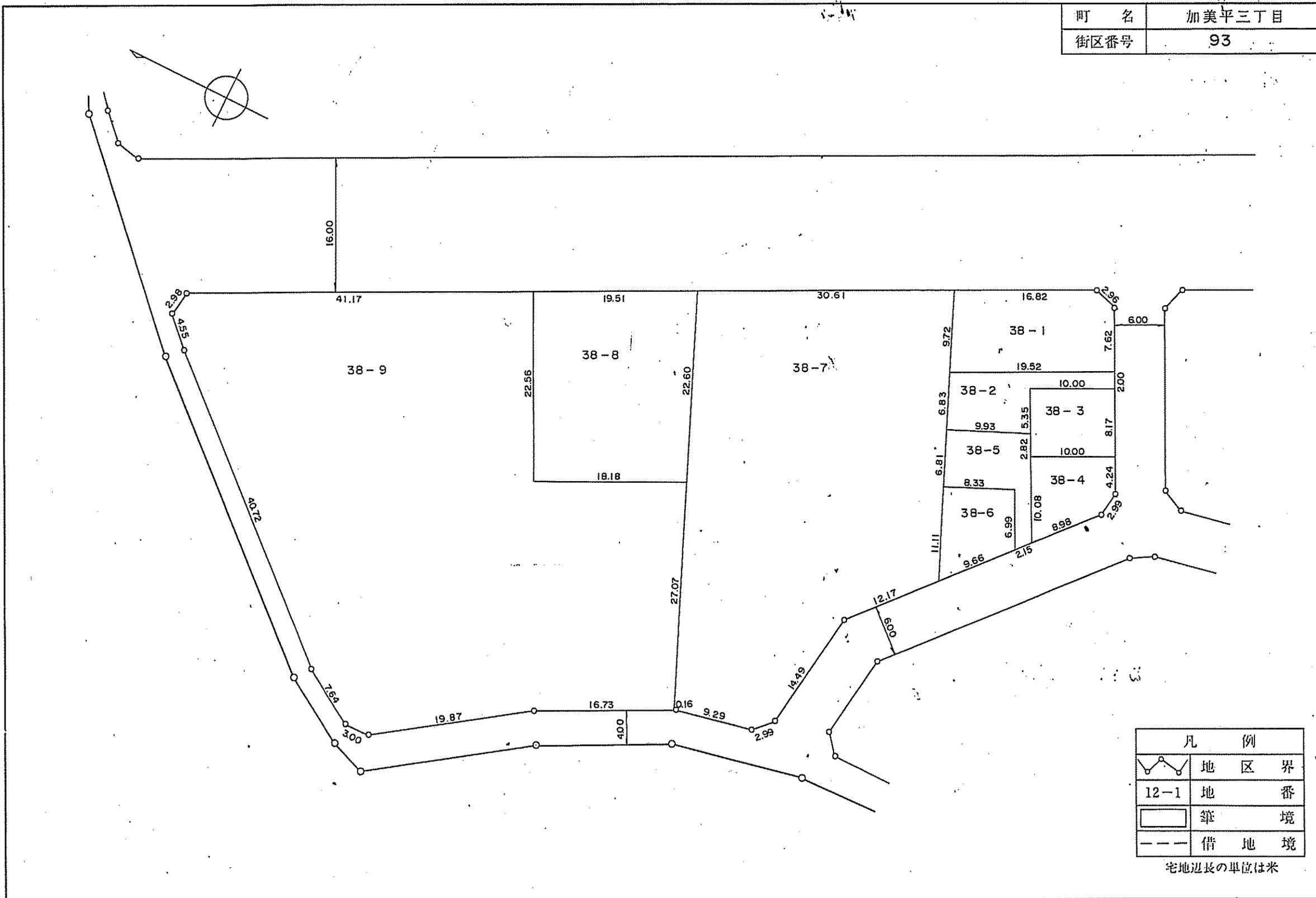
凡 例	
◡ ◡ ◡ ◡	地 区 界
12-1	地 番 境
□	筆 境
---	借 地 境

宅地辺長の単位は米

福生都市計画福生加美平土地区画整理事業 換地 図

S=1:500

町名	加美平三丁目
街区番号	93



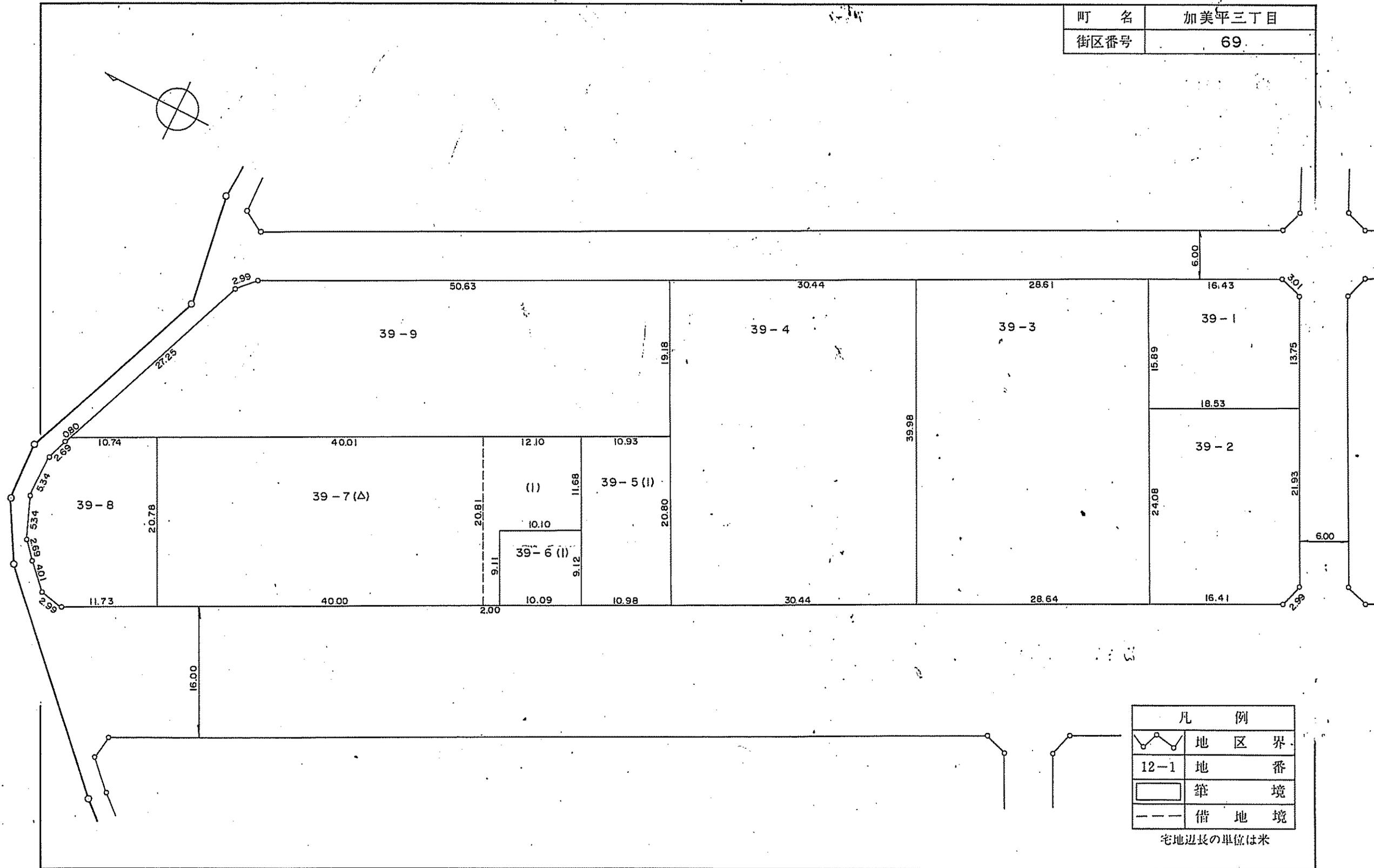
凡 例	
◊—◊—◊	地 区 界
12-1	地 番
□	筆 境
---	借 地 境

宅地辺長の単位は米

福生都市計画福生加美平土地区画整理事業 換地 図

S=1:500

町 名	加美平三丁目
街区番号	69



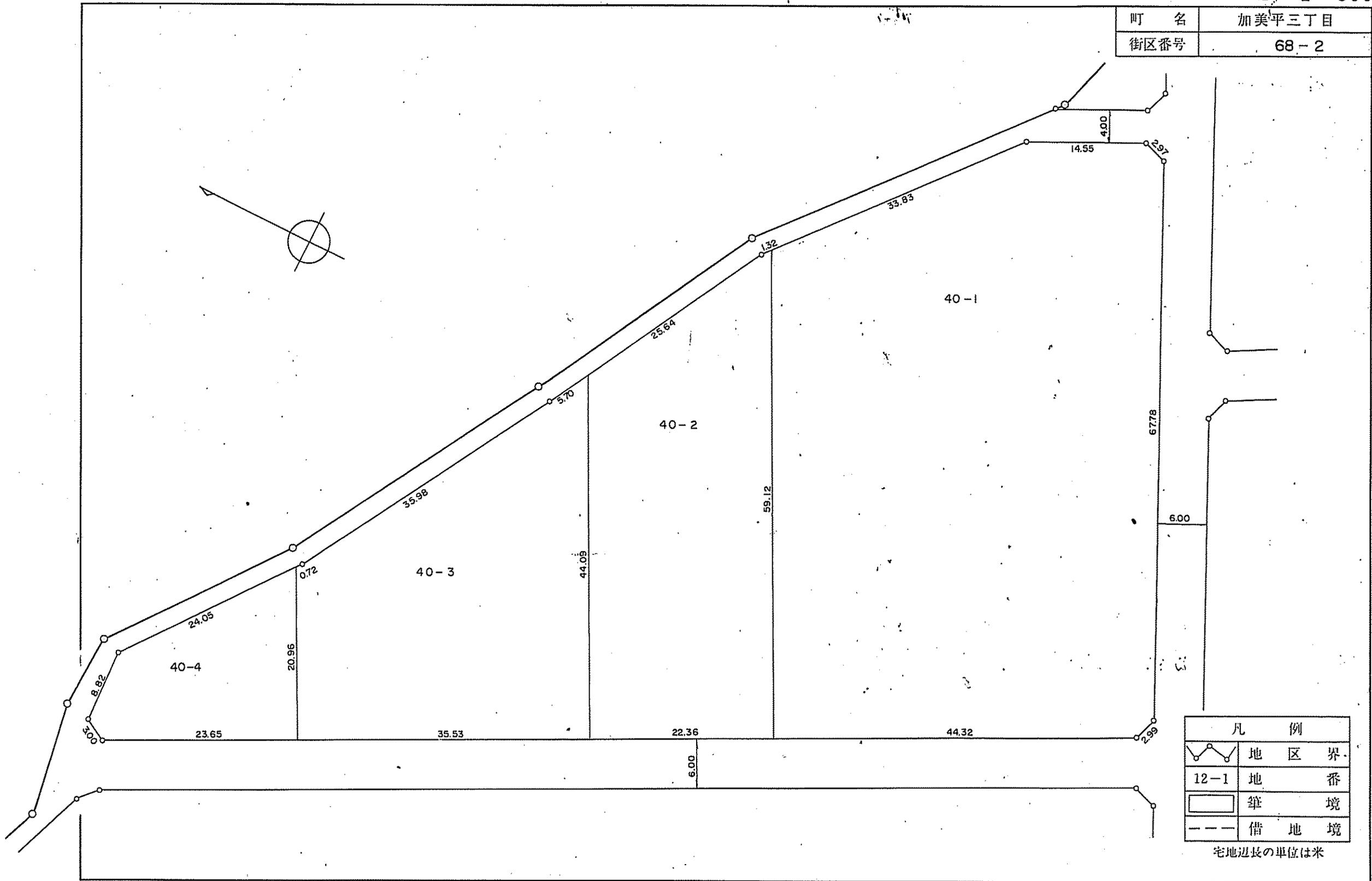
凡 例	
[Symbol]	地区界
12-1	地番
[Symbol]	筆境
[Symbol]	借地境

宅地辺長の単位は米

福生都市計画福生加美平土地区画整理事業 換地 図

S=1:500

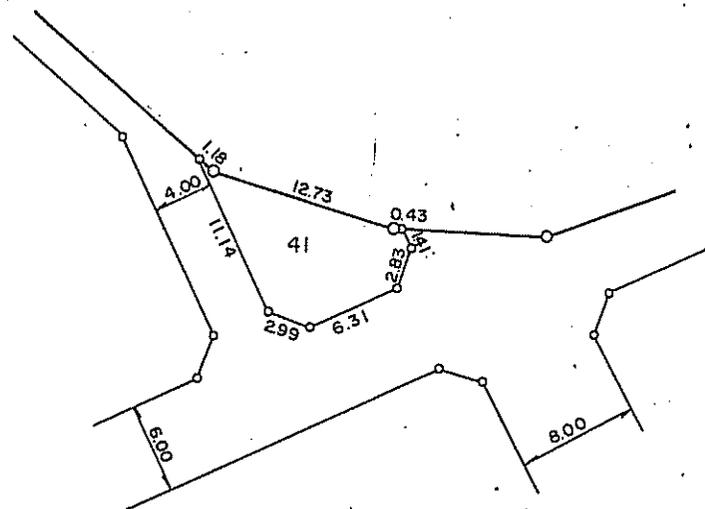
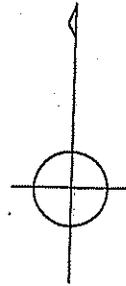
町名	加美平三丁目
街区番号	68-2



福生都市計画福生加美平土地区画整理事業 換地図

S=1:500

町名	加美平三丁目
街区番号	68-1



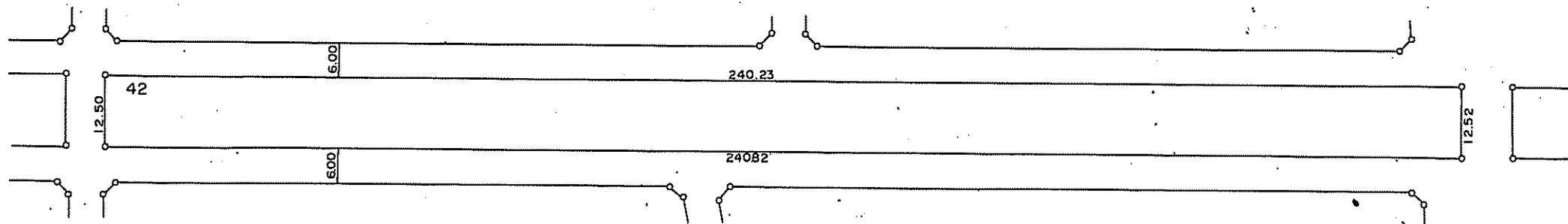
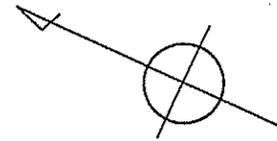
凡 例	
	地区界
12-1	地番
	筆境
	借地境

宅地辺長の単位は米

福生都市計画福生加美平土地区画整理事業 換地 図

S₁ = 1 : 1000

町 名	加美平三丁目
街区番号	66-2



凡 例	
—○—○—	地 区 界
12-1	地 番
—	筆 境
---	借 地 境

宅地辺長の単位は米